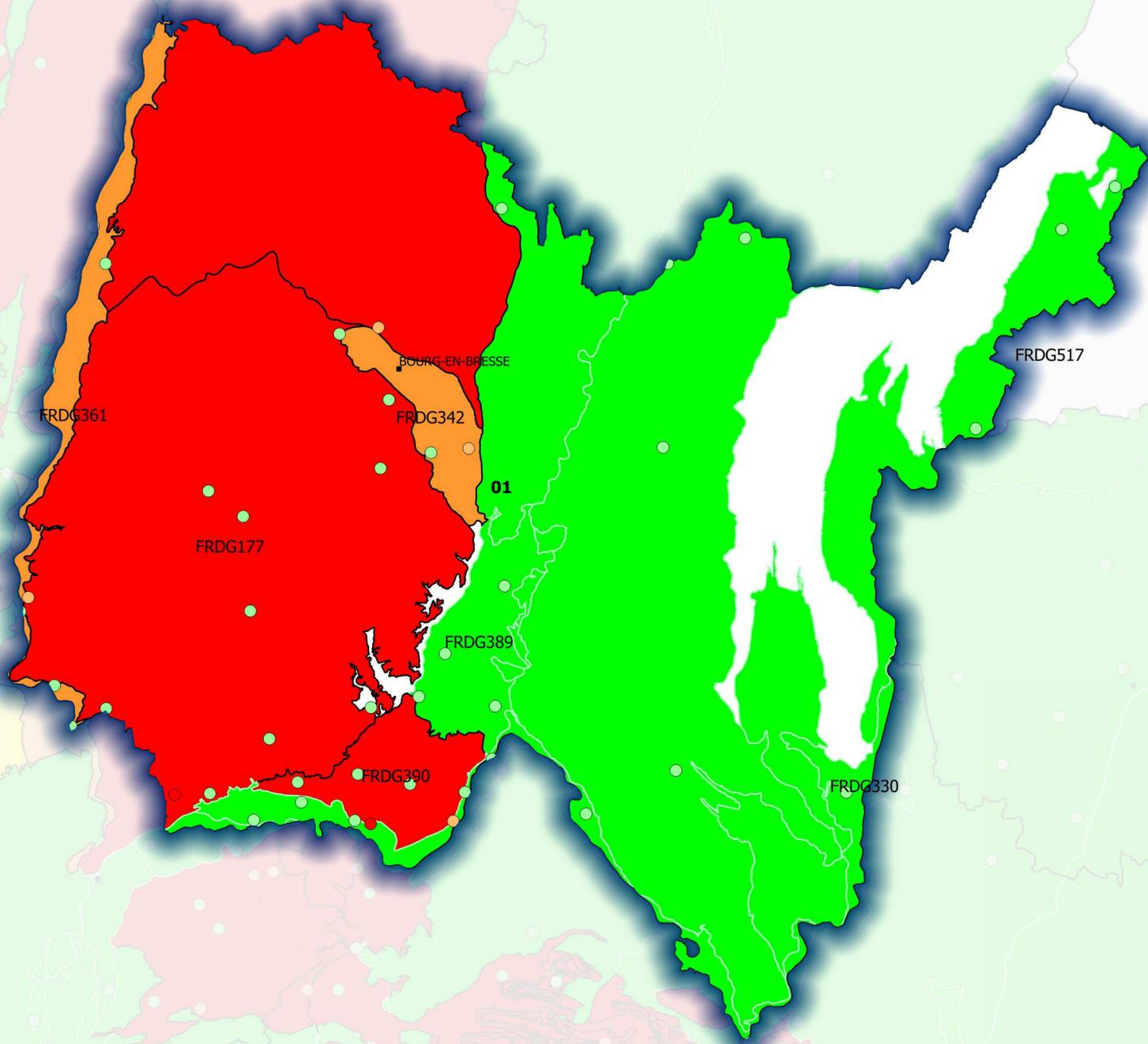
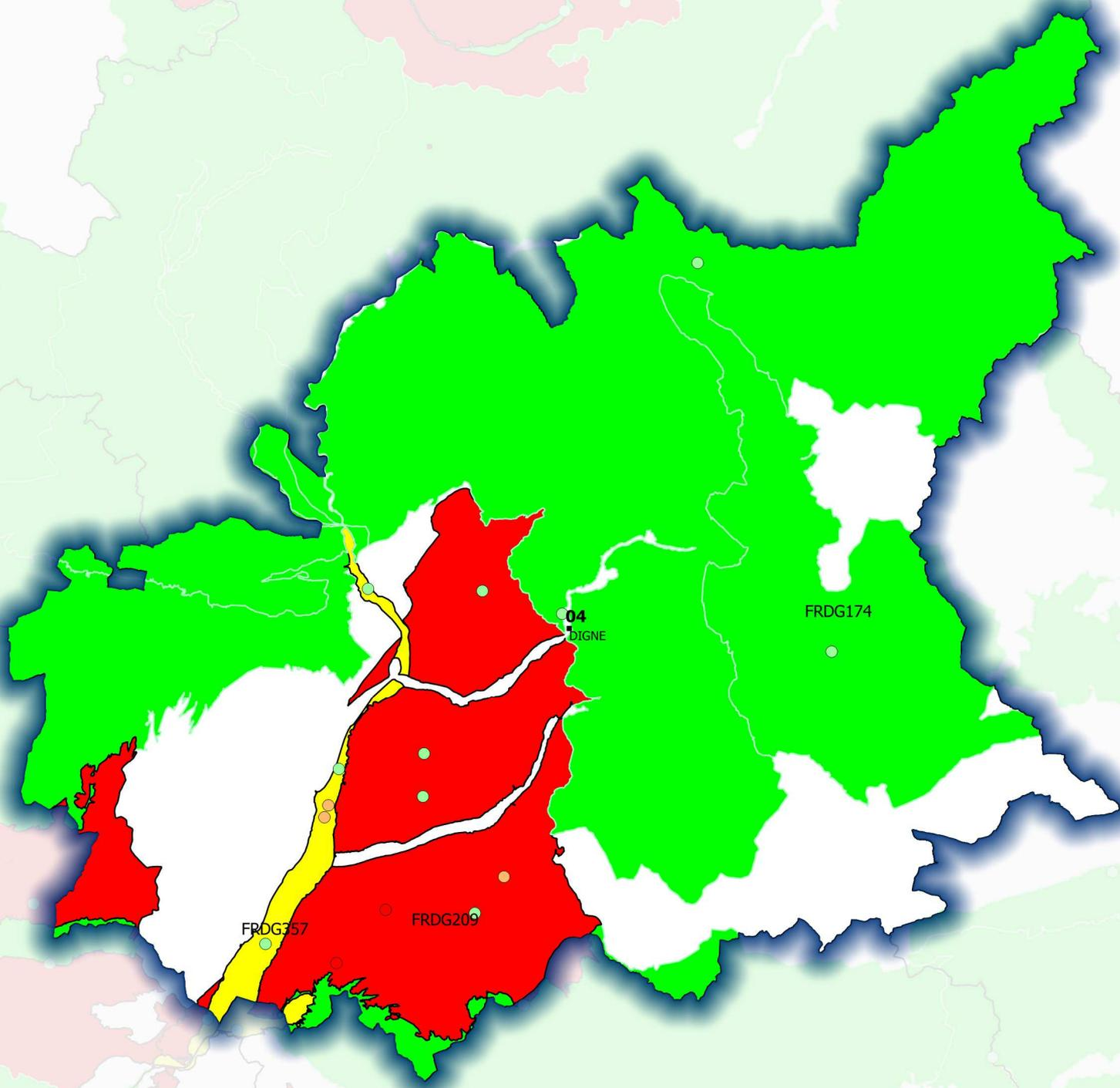


Révision ZV 2016 - BASSIN Rhône-Méditerranée
Classement des eaux souterraines
C4- Carte des masses d'eau contaminées
AIN



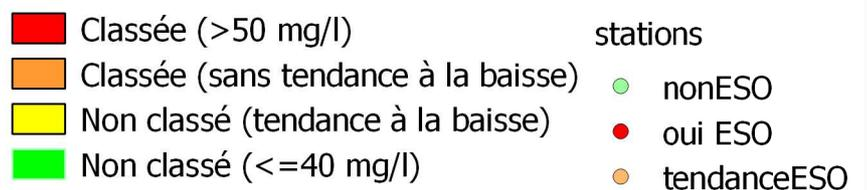
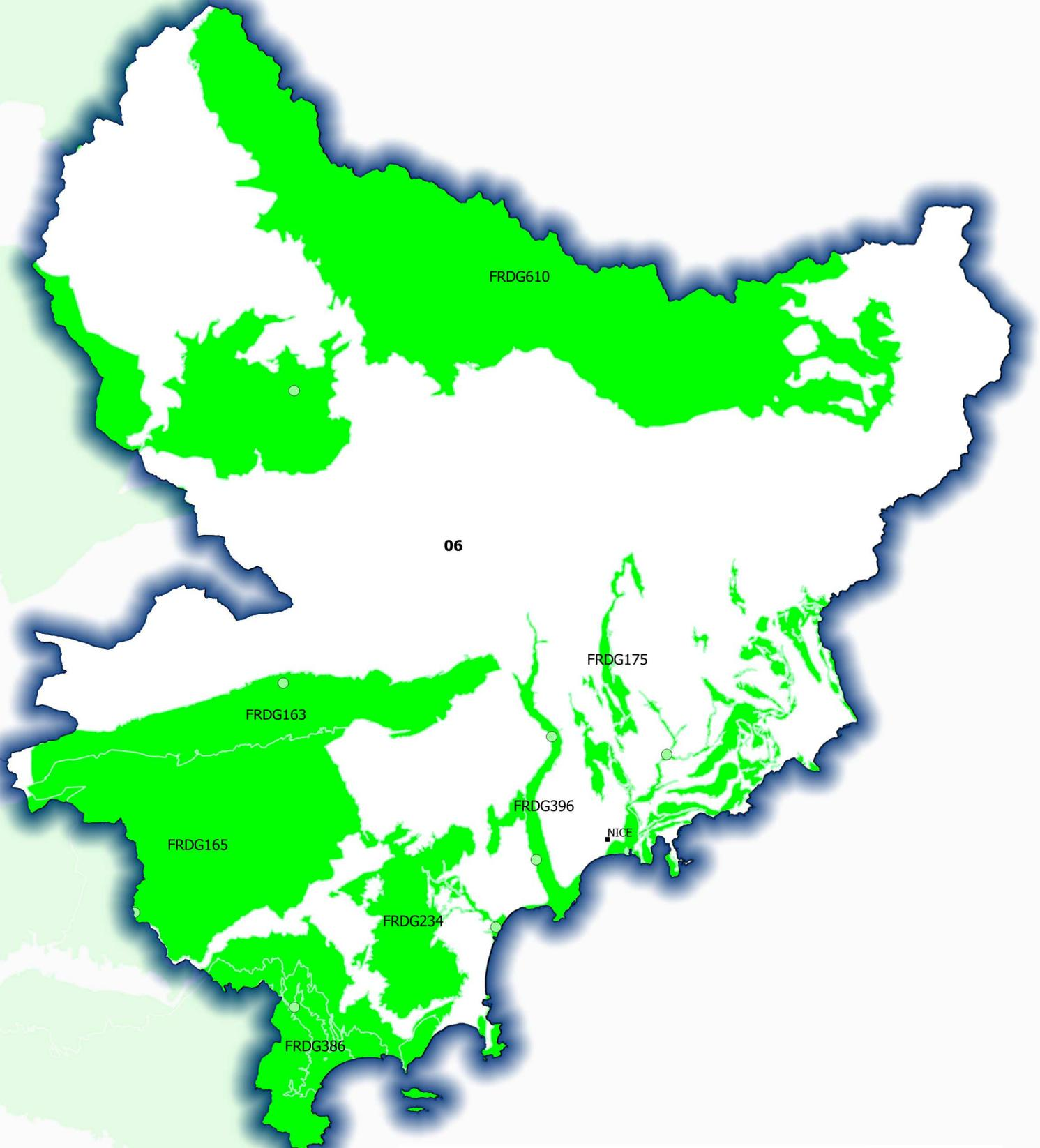
 Classée (>50 mg/l)	stations
 Classée (sans tendance à la baisse)	 nonESO
 Non classé (tendance à la baisse)	 oui ESO
 Non classé (<=40 mg/l)	 tendanceESO



- Classée (>50 mg/l)
- Classée (sans tendance à la baisse)
- Non classé (tendance à la baisse)
- Non classé (<=40 mg/l)

- stations
- nonESO
 - oui ESO
 - tendanceESO

Révision ZV 2016 - BASSIN Rhône-Méditerranée
Classement des eaux souterraines
C4- Carte des masses d'eau contaminées
ALPES-MARITIMES

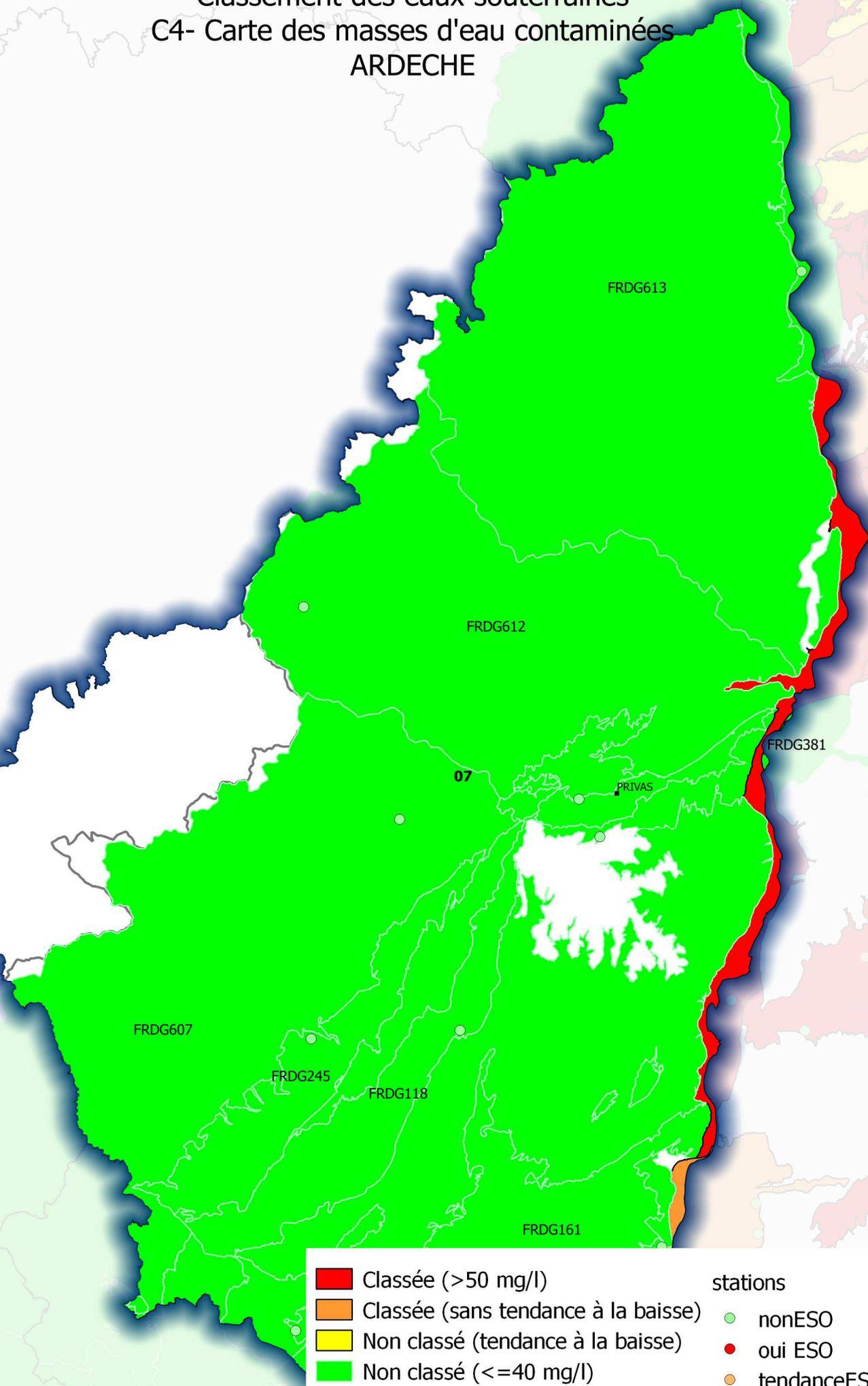


Révision ZV 2016 - BASSIN Rhône-Méditerranée

Classement des eaux souterraines

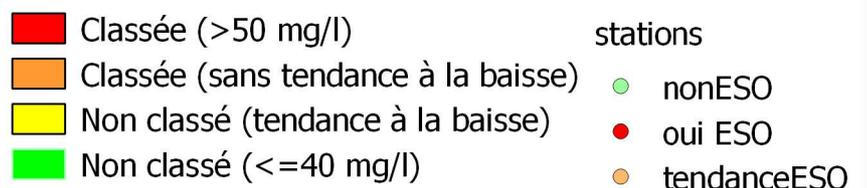
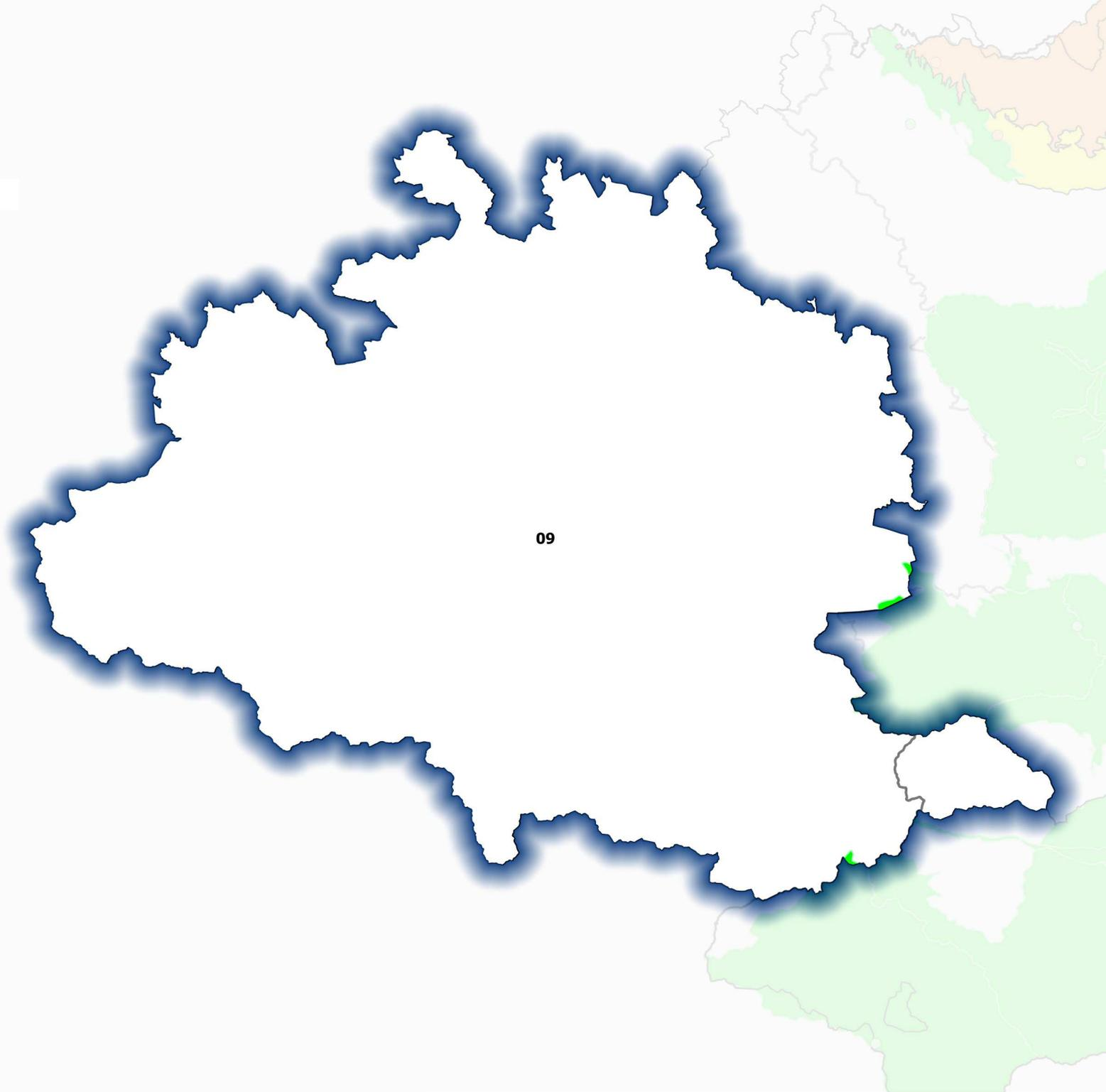
C4- Carte des masses d'eau contaminées

ARDECHE

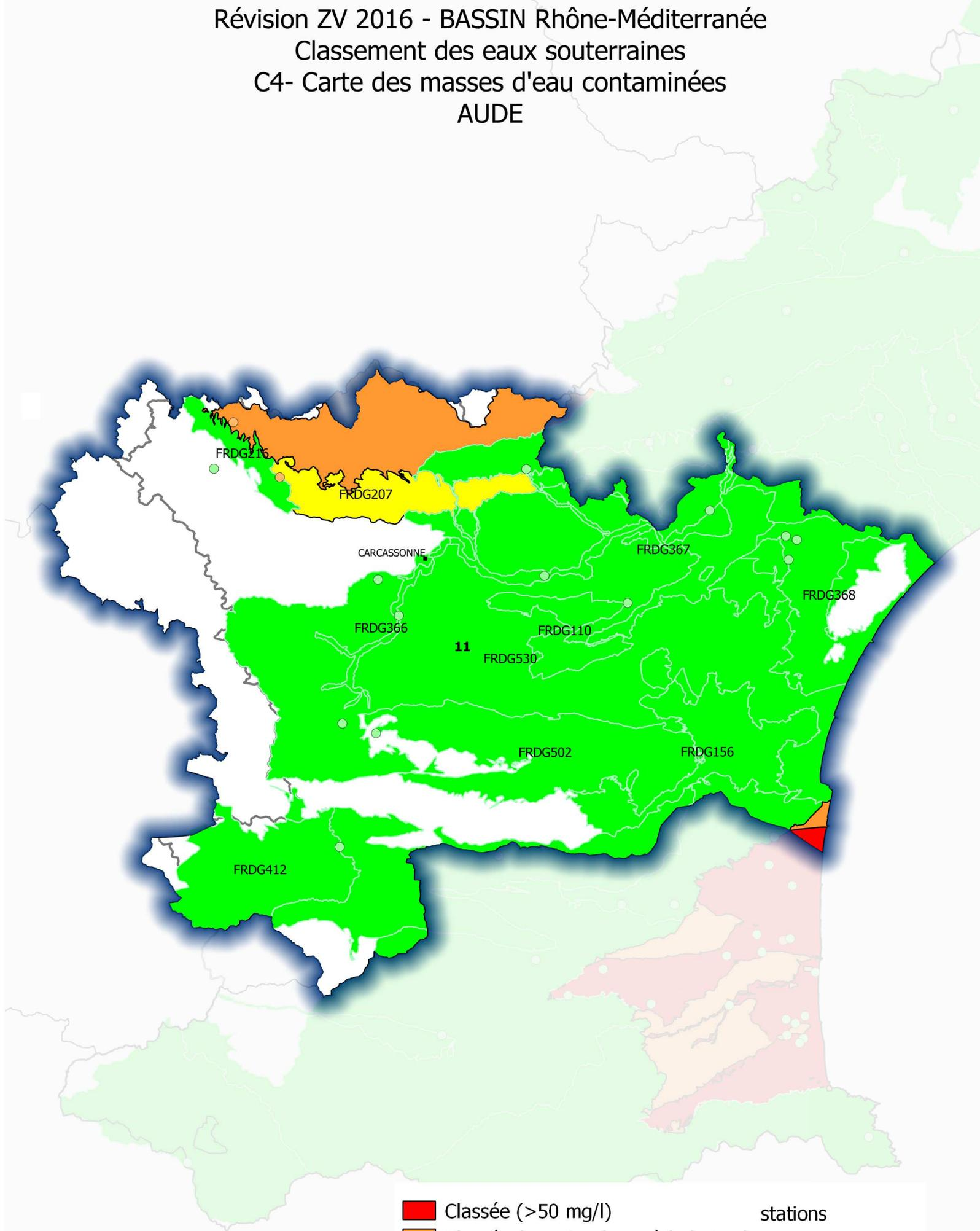


 Classée (>50 mg/l)	stations
 Classée (sans tendance à la baisse)	 nonESO
 Non classé (tendance à la baisse)	 oui ESO
 Non classé (<=40 mg/l)	 tendanceESO

Révision ZV 2016 - BASSIN Rhône-Méditerranée
Classement des eaux souterraines
C4- Carte des masses d'eau contaminées
ARIEGE

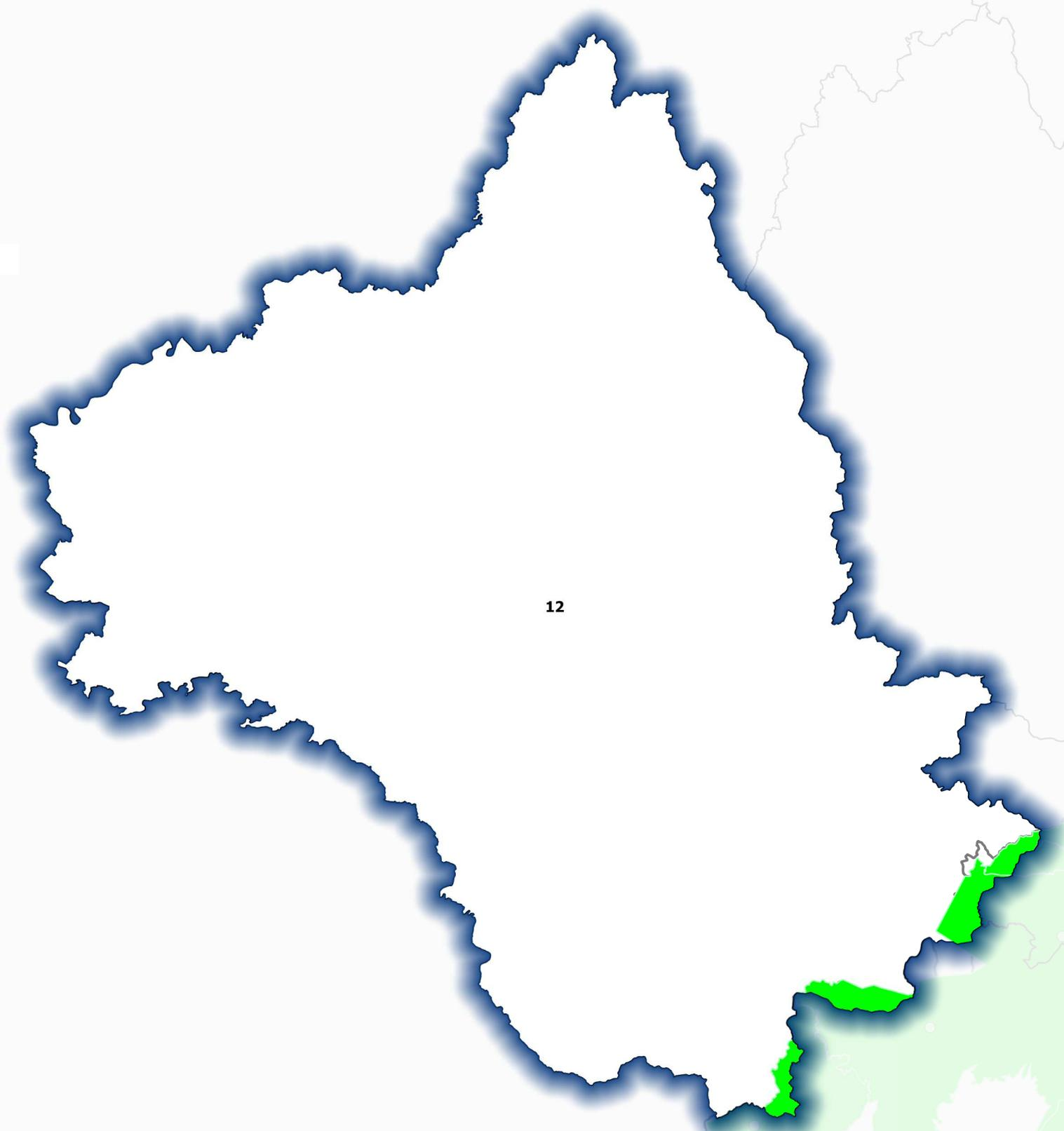


Révision ZV 2016 - BASSIN Rhône-Méditerranée
Classement des eaux souterraines
C4- Carte des masses d'eau contaminées
AUDE



- | | | | | |
|---|-------------------------------------|-----------------|---|-------------|
|  | Classée (>50 mg/l) | stations |  | nonESO |
|  | Classée (sans tendance à la baisse) | |  | oui ESO |
|  | Non classé (tendance à la baisse) | |  | tendanceESO |
|  | Non classé (<=40 mg/l) | | | |

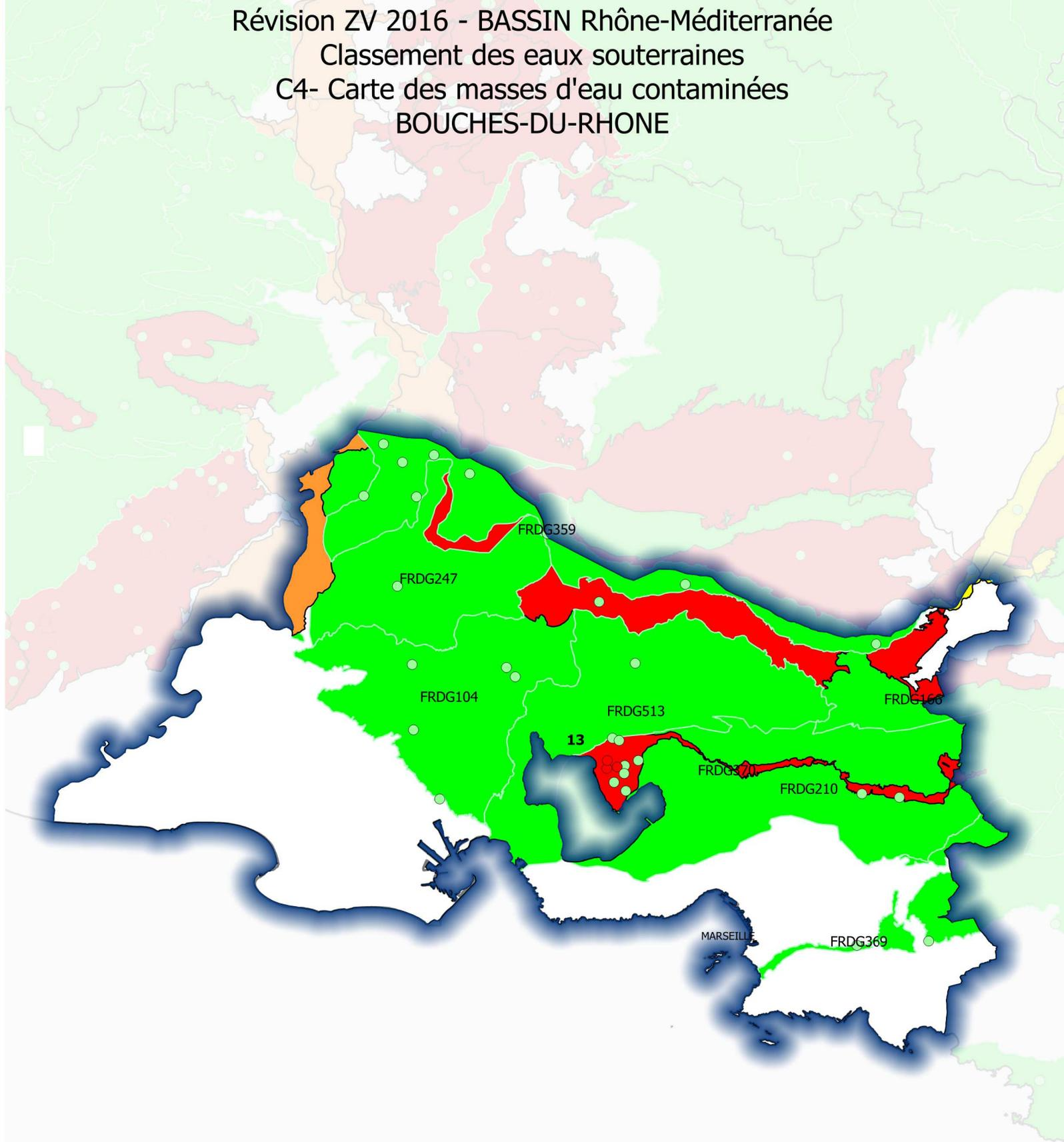
Révision ZV 2016 - BASSIN Rhône-Méditerranée
Classement des eaux souterraines
C4- Carte des masses d'eau contaminées
AVEYRON



12

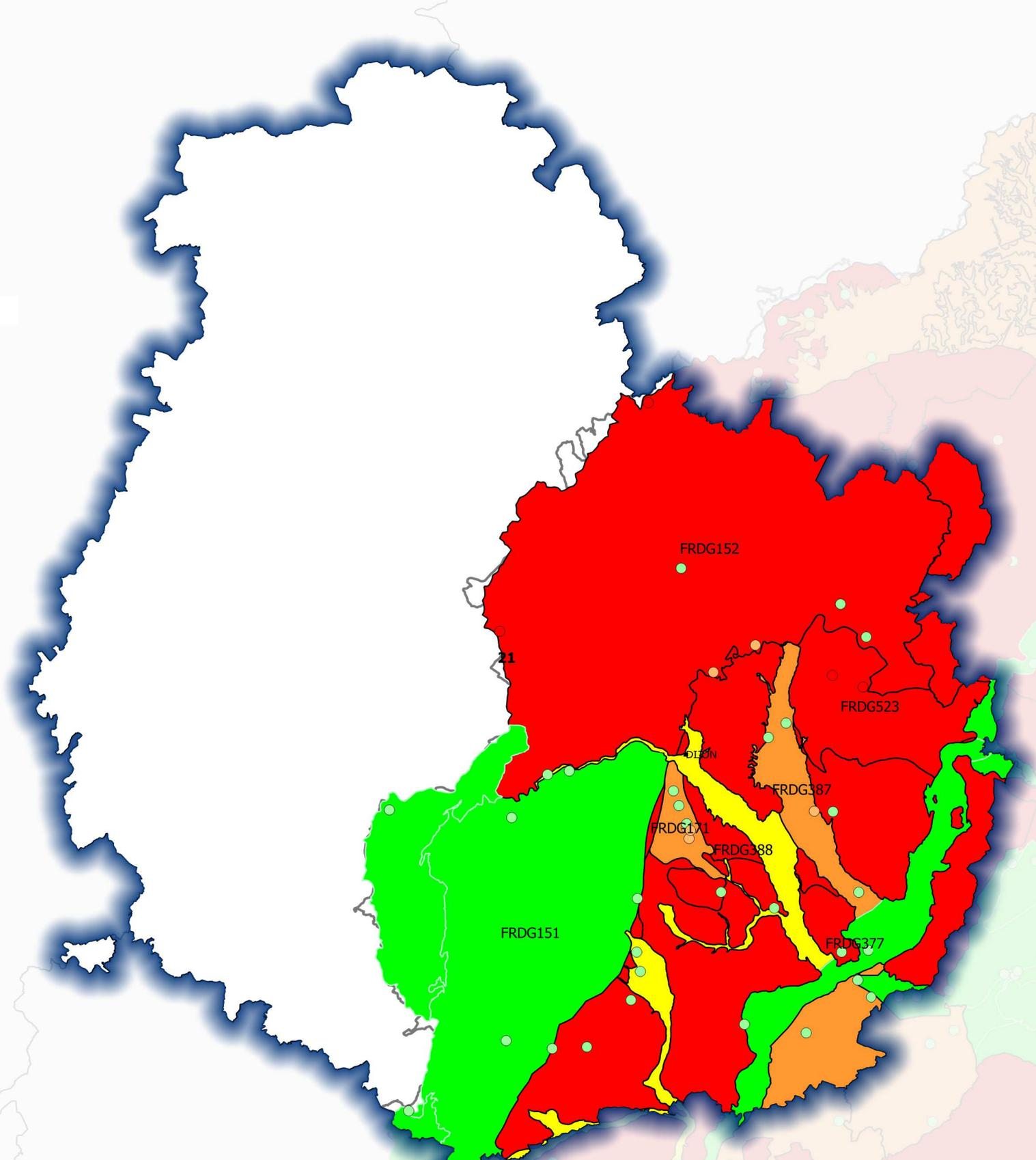
- | | |
|---|---|
|  Classée (>50 mg/l) | stations |
|  Classée (sans tendance à la baisse) |  nonESO |
|  Non classé (tendance à la baisse) |  oui ESO |
|  Non classé (<=40 mg/l) |  tendanceESO |

Révision ZV 2016 - BASSIN Rhône-Méditerranée
Classement des eaux souterraines
C4- Carte des masses d'eau contaminées
BOUCHES-DU-RHONE



- | | | | | |
|---|-------------------------------------|-----------------|---|-------------|
|  | Classée (>50 mg/l) | stations |  | nonESO |
|  | Classée (sans tendance à la baisse) | |  | oui ESO |
|  | Non classé (tendance à la baisse) | |  | tendanceESO |
|  | Non classé (<=40 mg/l) | | | |

Révision ZV 2016 - BASSIN Rhône-Méditerranée
Classement des eaux souterraines
C4- Carte des masses d'eau contaminées
COTE-D'OR



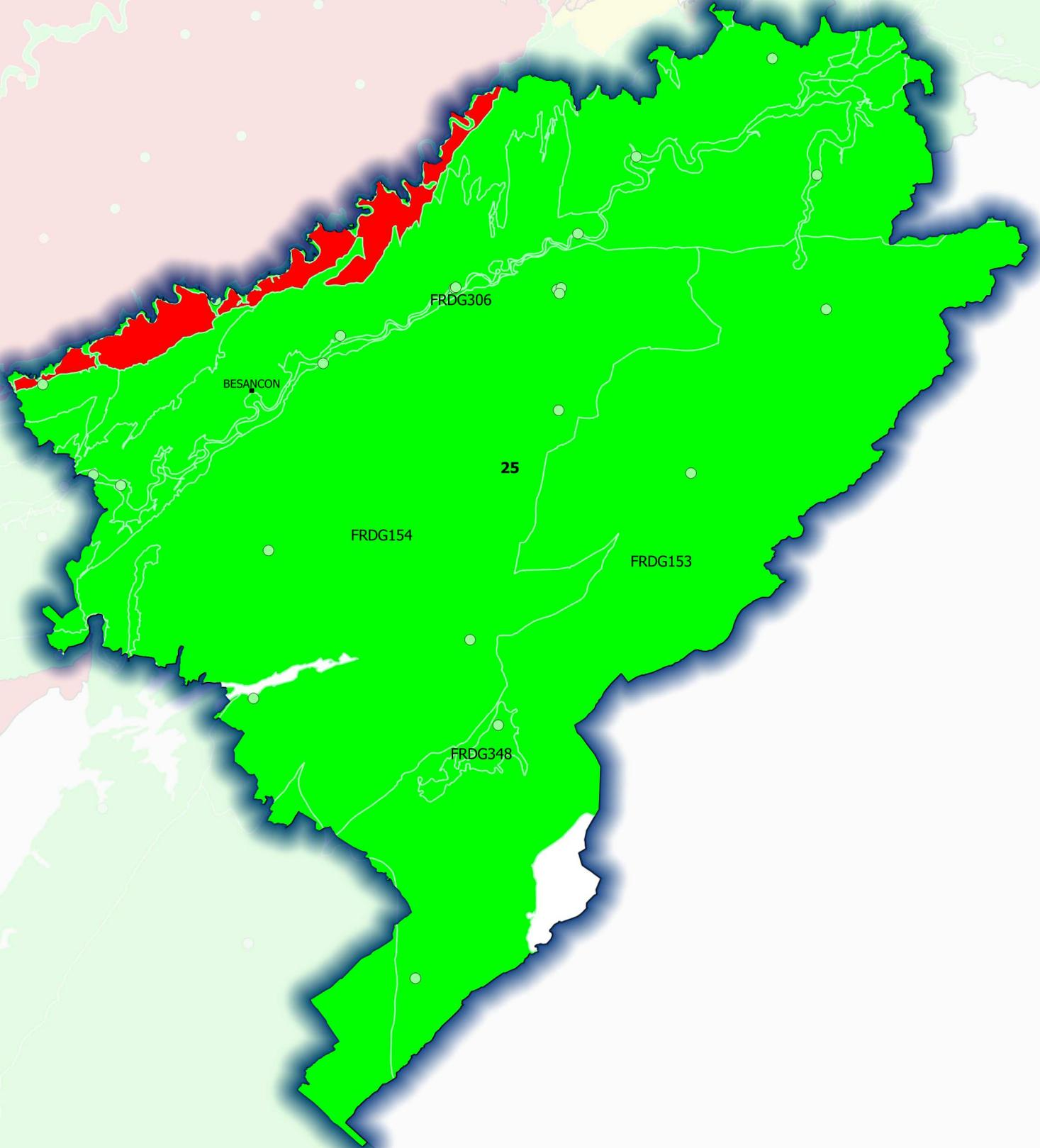
 Classée (>50 mg/l)	stations
 Classée (sans tendance à la baisse)	 nonESO
 Non classé (tendance à la baisse)	 oui ESO
 Non classé (<=40 mg/l)	 tendanceESO

Révision ZV 2016 - BASSIN Rhône-Méditerranée

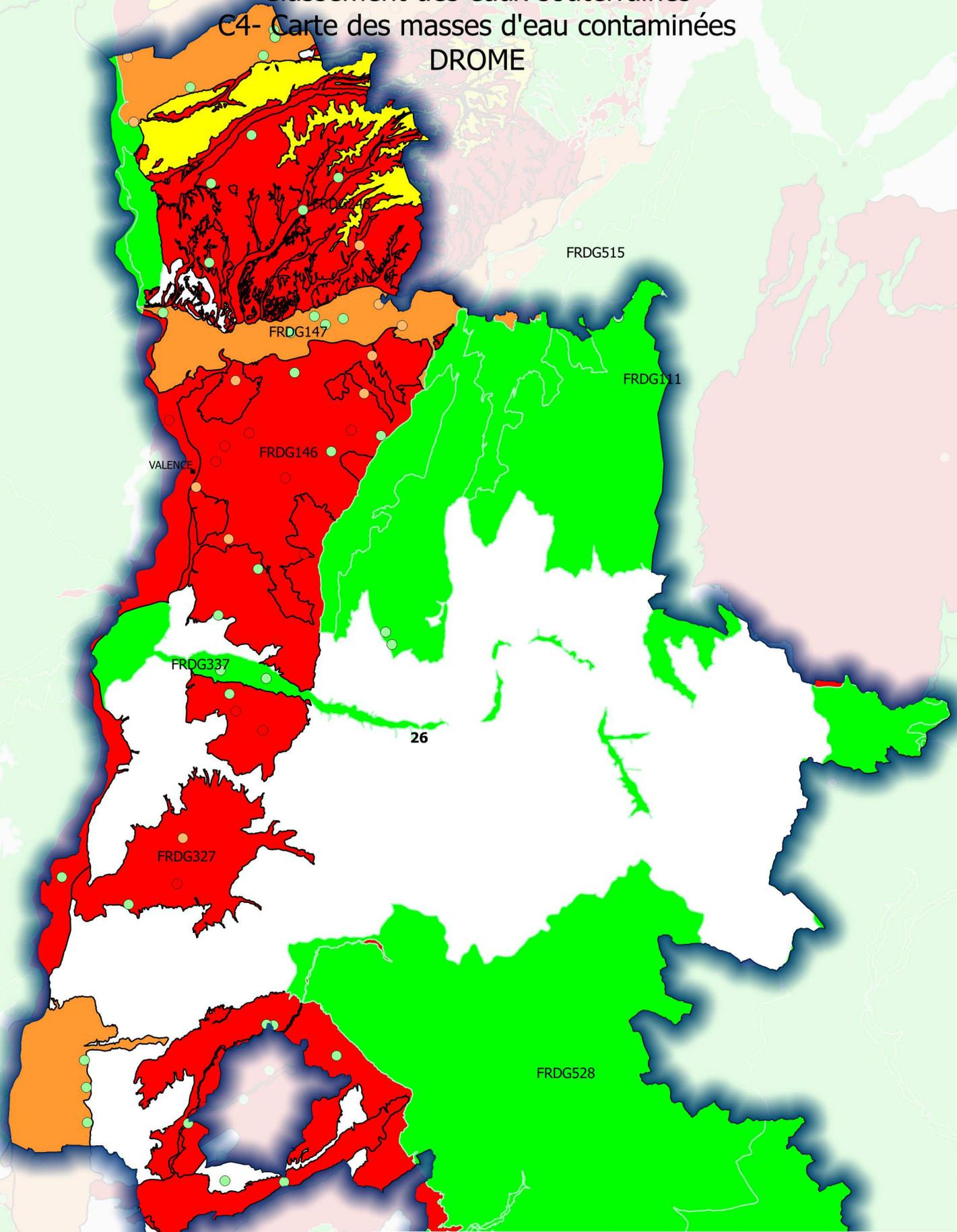
Classement des eaux souterraines

C4- Carte des masses d'eau contaminées

DOUBS



- | | |
|---|---|
|  Classée (>50 mg/l) | stations |
|  Classée (sans tendance à la baisse) |  nonESO |
|  Non classé (tendance à la baisse) |  oui ESO |
|  Non classé (<=40 mg/l) |  tendanceESO |



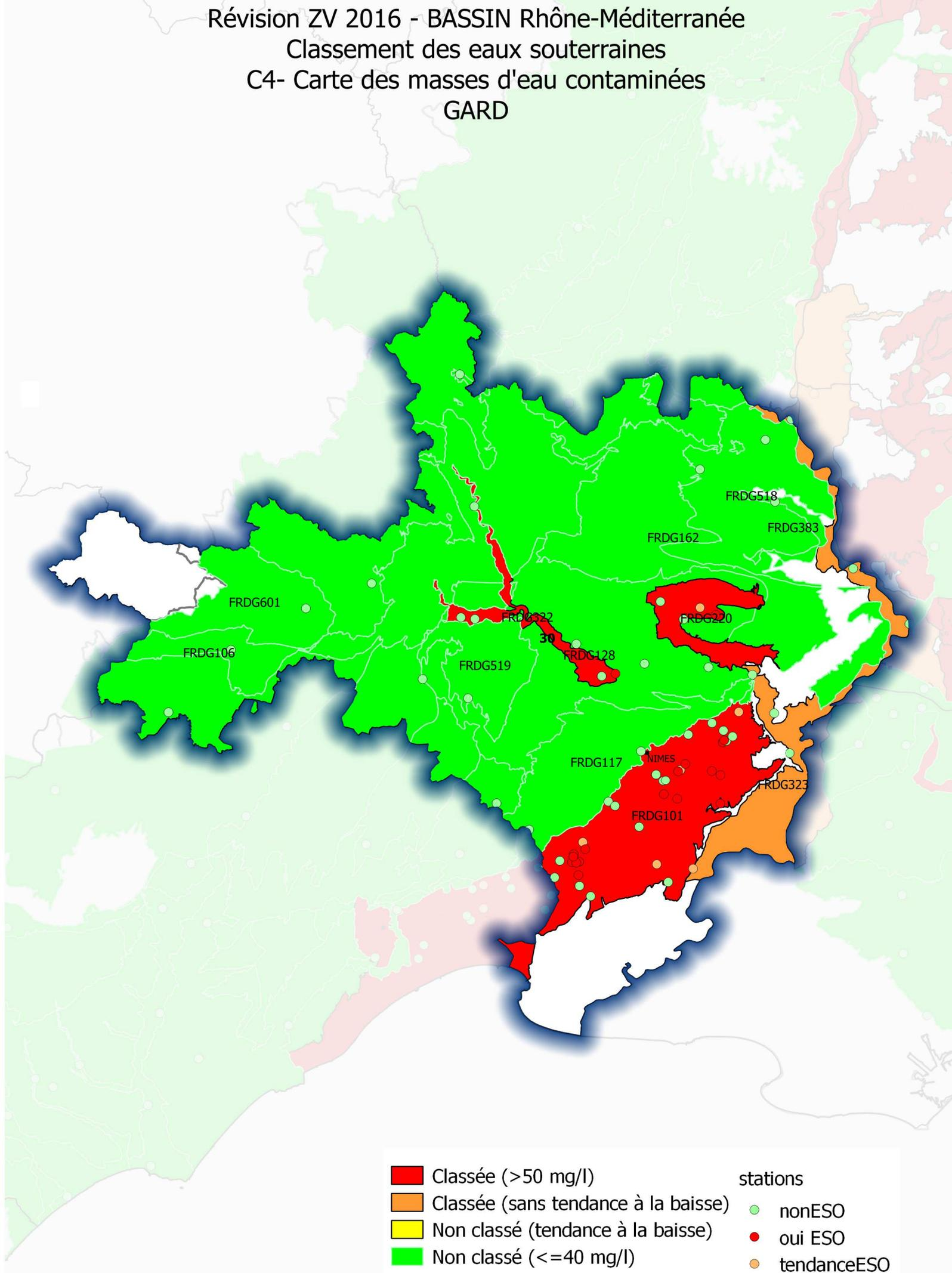
 Classée (>50 mg/l)	stations
 Classée (sans tendance à la baisse)	 nonESO
 Non classé (tendance à la baisse)	 oui ESO
 Non classé (<=40 mg/l)	 tendanceESO

Révision ZV 2016 - BASSIN Rhône-Méditerranée

Classement des eaux souterraines

C4- Carte des masses d'eau contaminées

GARD



■ Classée (>50 mg/l)

■ Classée (sans tendance à la baisse)

■ Non classé (tendance à la baisse)

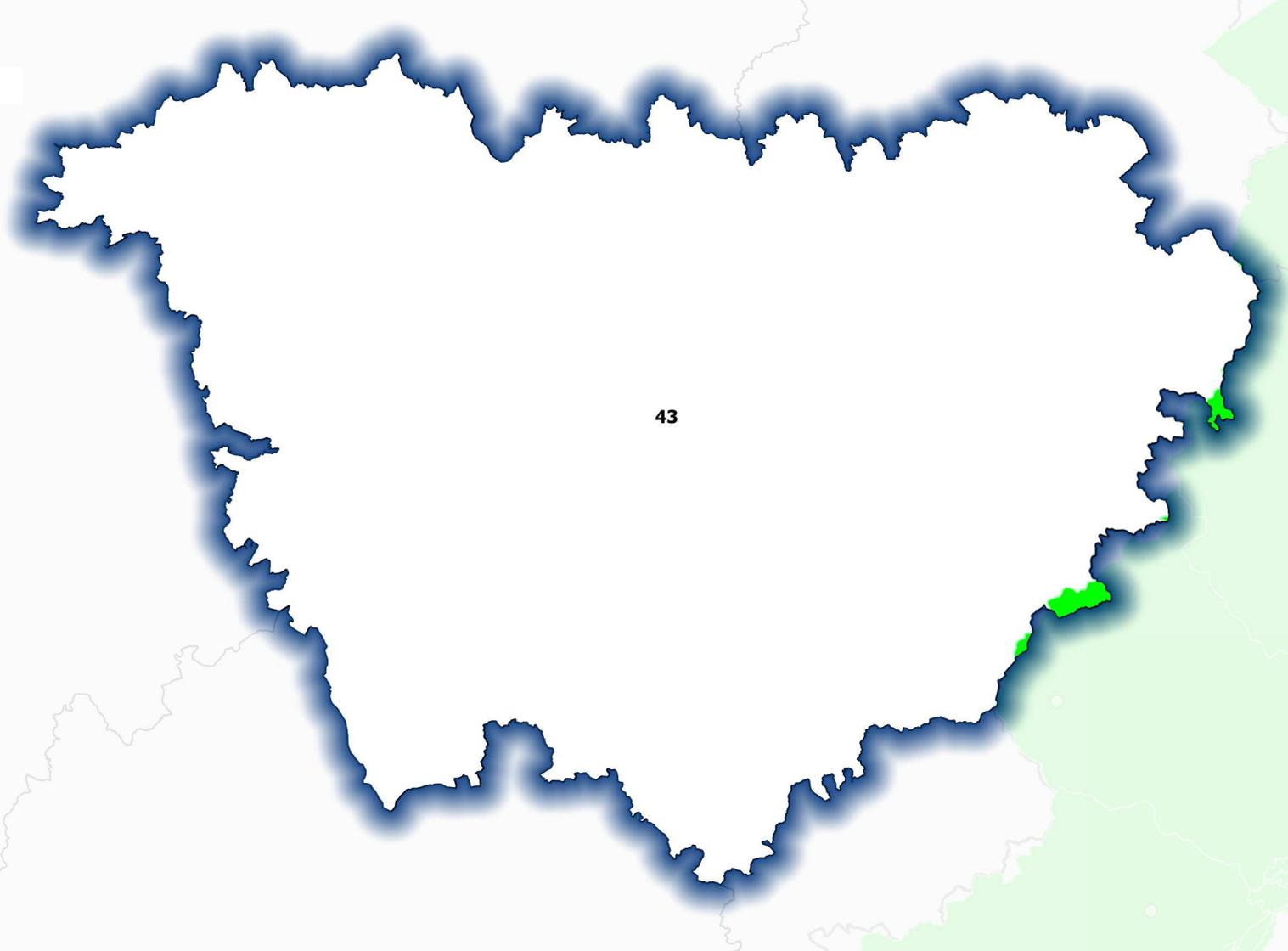
■ Non classé (<=40 mg/l)

stations

● nonESO

● oui ESO

● tendanceESO

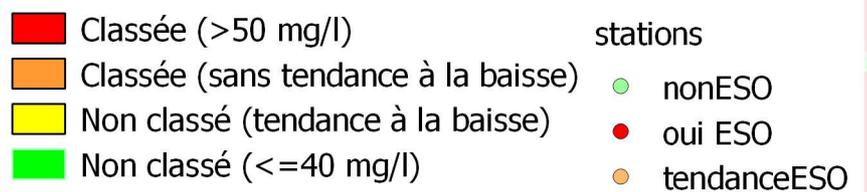


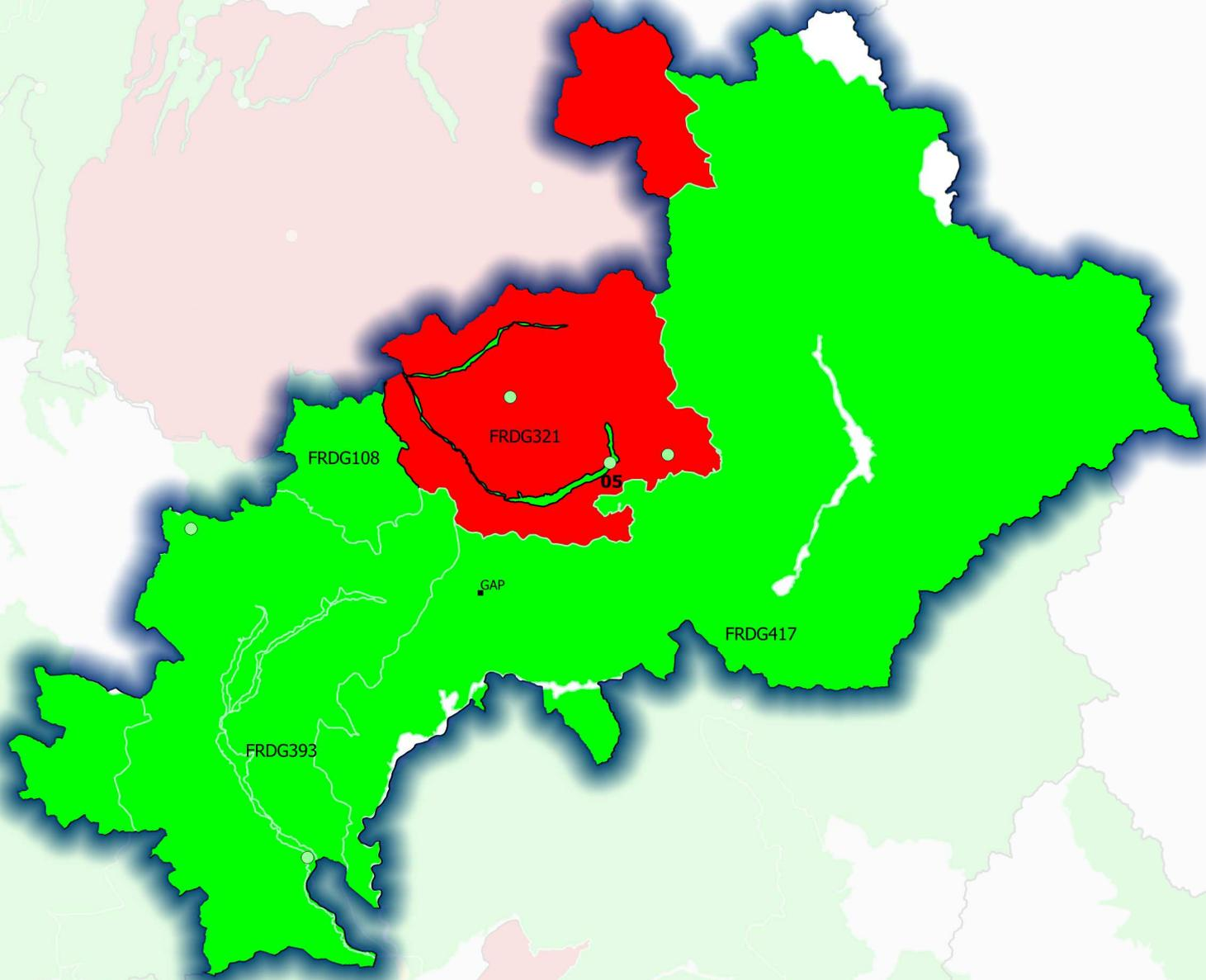
- Classée (>50 mg/l)
- Classée (sans tendance à la baisse)
- Non classé (tendance à la baisse)
- Non classé (<=40 mg/l)

stations

- nonESO
- oui ESO
- tendanceESO

52





- Classée (>50 mg/l)
- Classée (sans tendance à la baisse)
- Non classé (tendance à la baisse)
- Non classé (<=40 mg/l)

stations

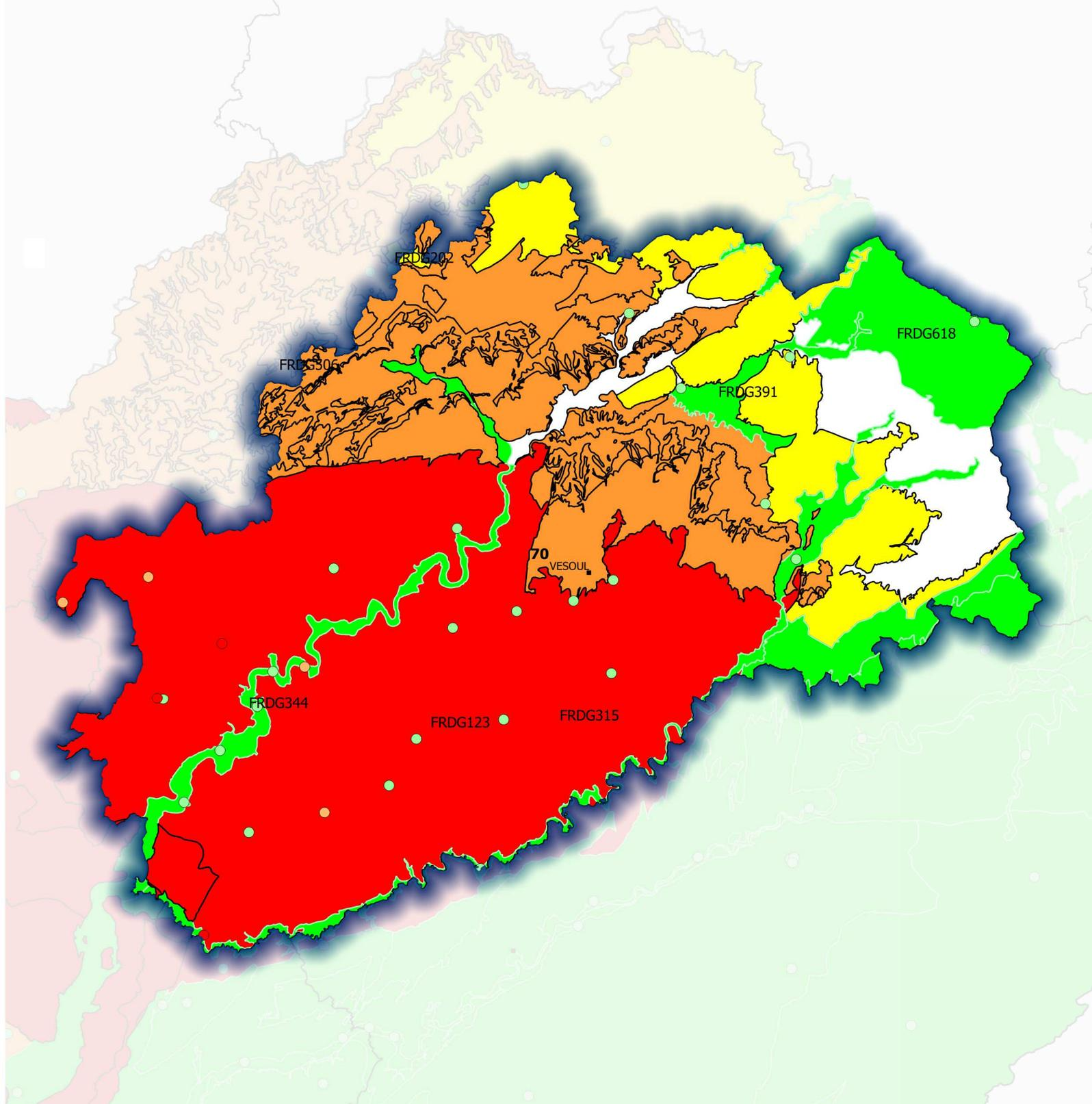
- nonESO
- oui ESO
- tendanceESO

Révision ZV 2016 - BASSIN Rhône-Méditerranée

Classement des eaux souterraines

C4- Carte des masses d'eau contaminées

HAUTE-SAONE

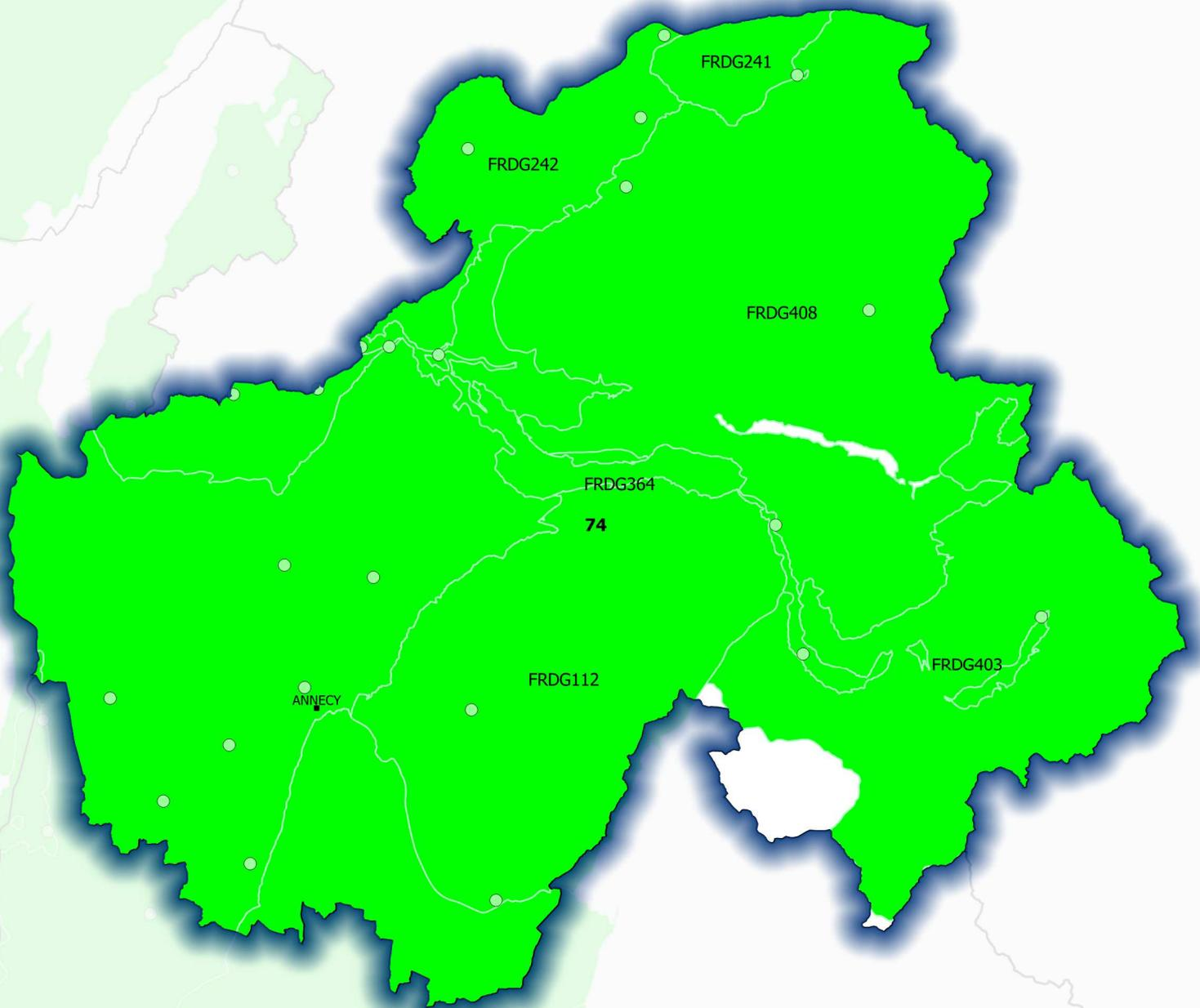


- | | |
|---------------------------------------|-------------------------------------|
| ■ | Classée (>50 mg/l) |
| ■ | Classée (sans tendance à la baisse) |
| ■ | Non classé (tendance à la baisse) |
| ■ | Non classé (<=40 mg/l) |

stations

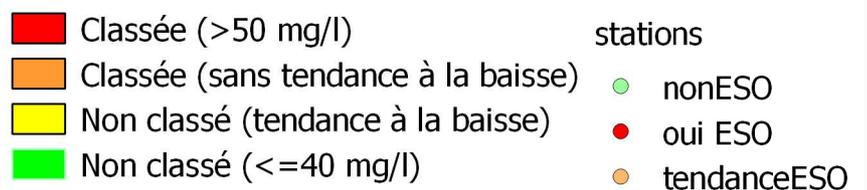
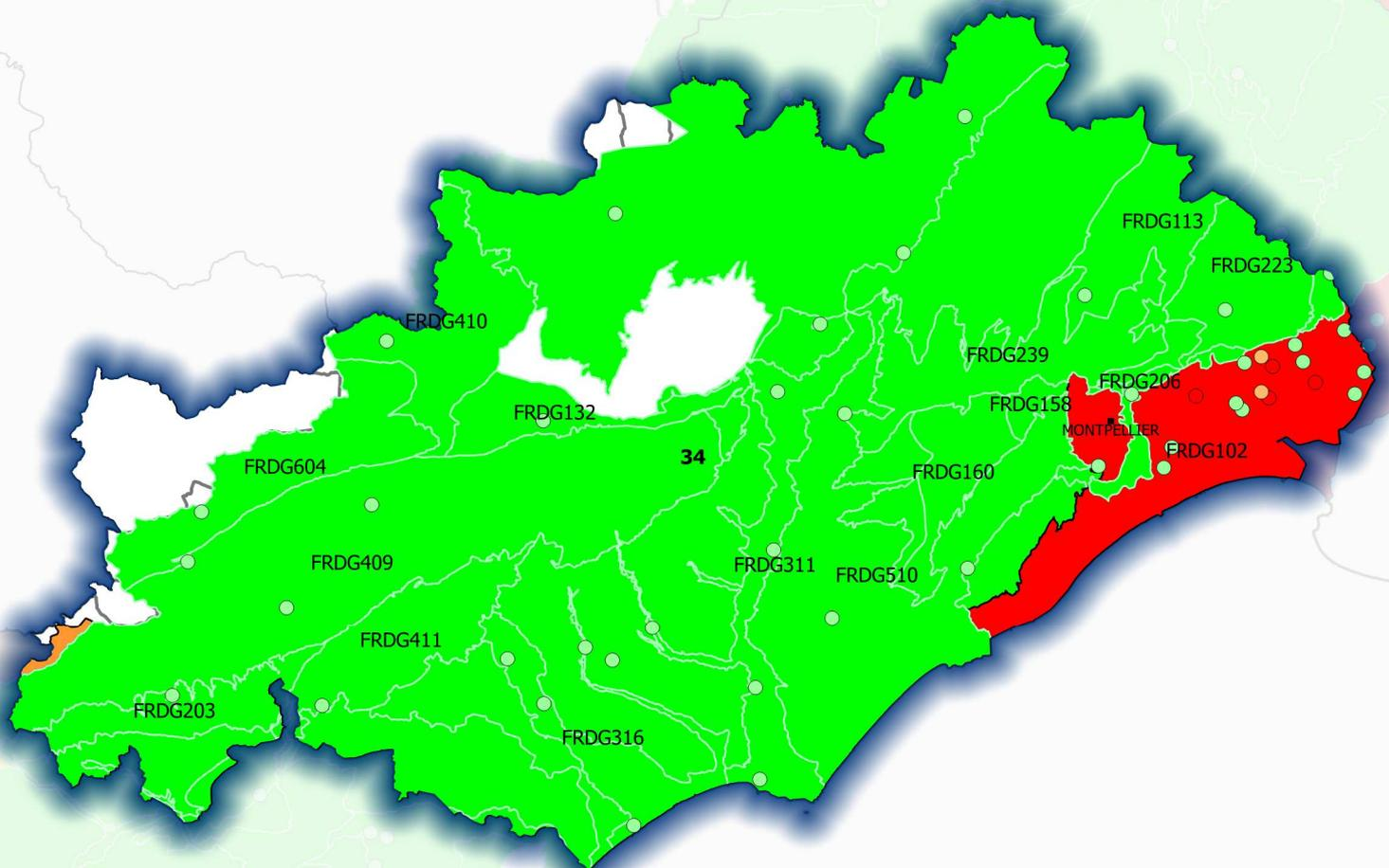
- | | |
|---------------------------------------|-------------|
| ● | nonESO |
| ● | oui ESO |
| ● | tendanceESO |

Révision ZV 2016 - BASSIN Rhône-Méditerranée
Classement des eaux souterraines
C4- Carte des masses d'eau contaminées
HAUTE-SAVOIE



- | | |
|---|---|
|  Classée (>50 mg/l) | stations |
|  Classée (sans tendance à la baisse) |  nonESO |
|  Non classé (tendance à la baisse) |  oui ESO |
|  Non classé (<=40 mg/l) |  tendanceESO |

Révision ZV 2016 - BASSIN Rhône-Méditerranée
Classement des eaux souterraines
C4- Carte des masses d'eau contaminées
HERAULT

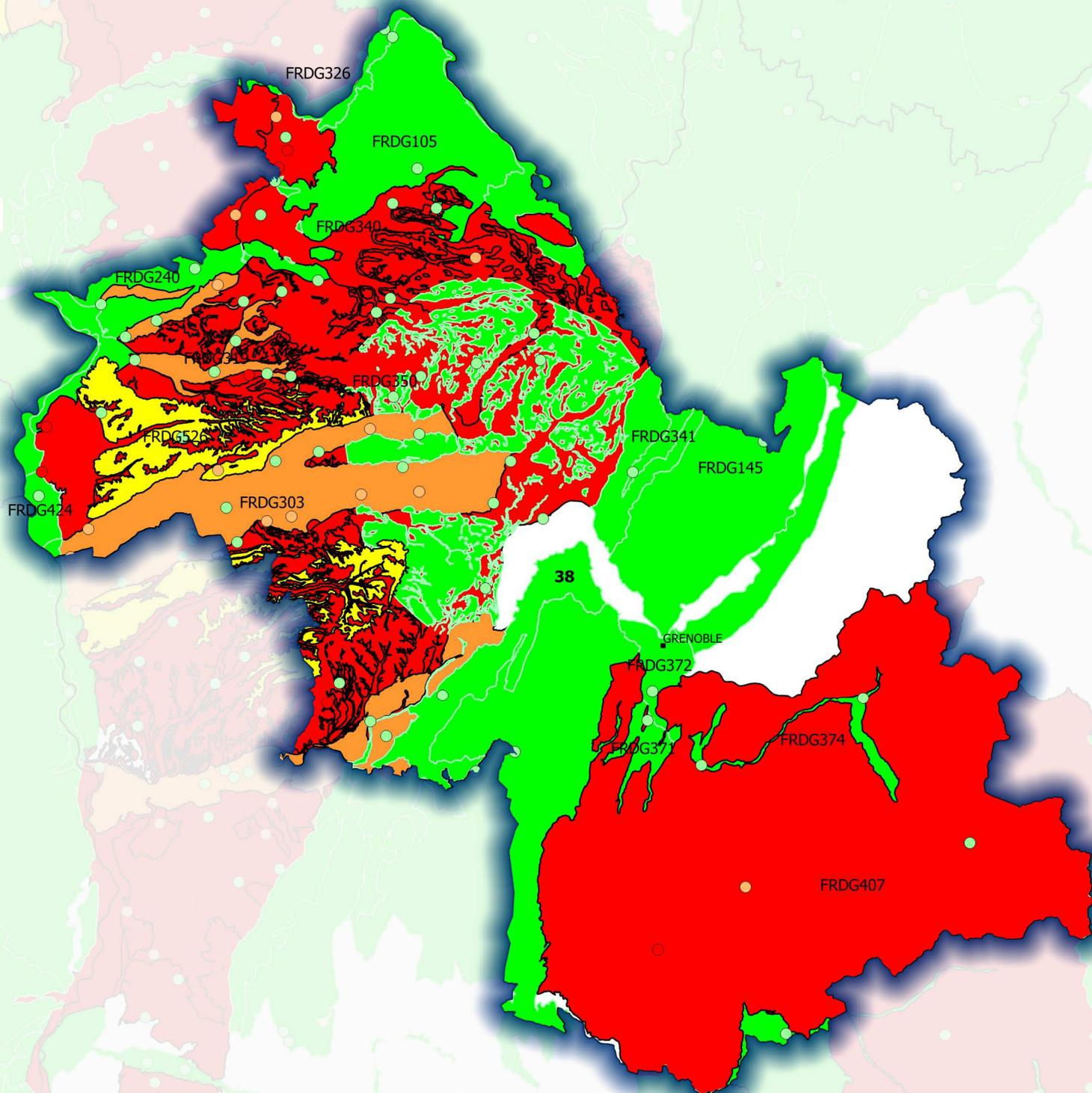


Révision ZV 2016 - BASSIN Rhône-Méditerranée

Classement des eaux souterraines

C4- Carte des masses d'eau contaminées

ISERE



- | |
|---|
| ■ Classée (>50 mg/l) |
| ■ Classée (sans tendance à la baisse) |
| ■ Non classé (tendance à la baisse) |
| ■ Non classé (<=40 mg/l) |

stations

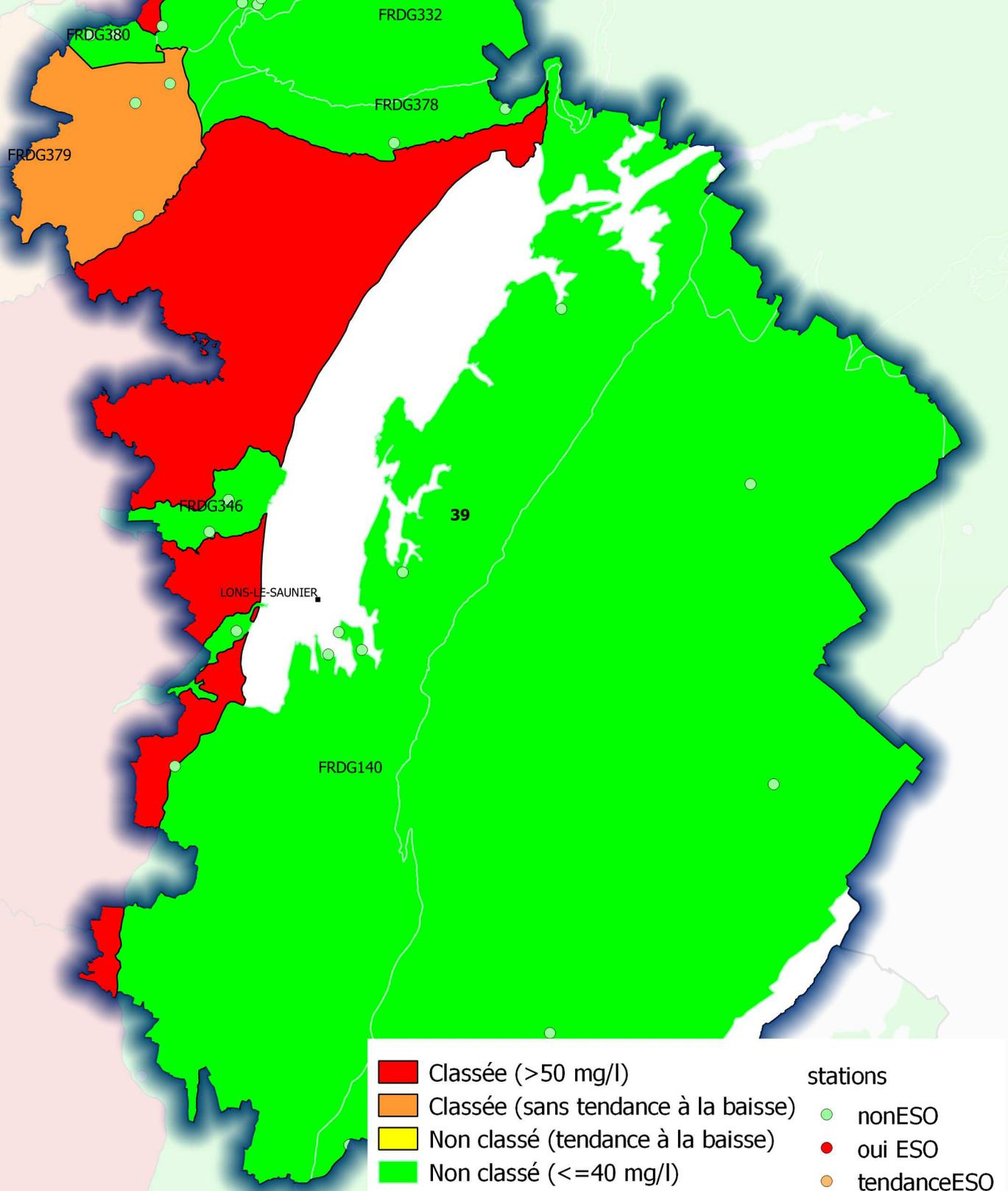
- | |
|---|
| ● nonESO |
| ● oui ESO |
| ● tendanceESO |

Révision ZV 2016 - BASSIN Rhône-Méditerranée

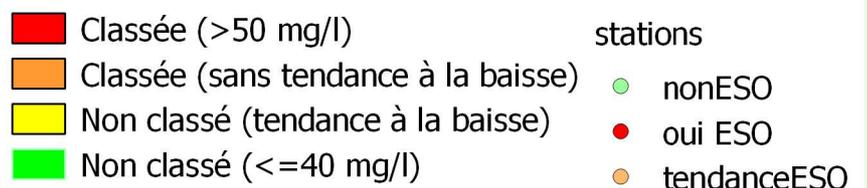
Classement des eaux souterraines

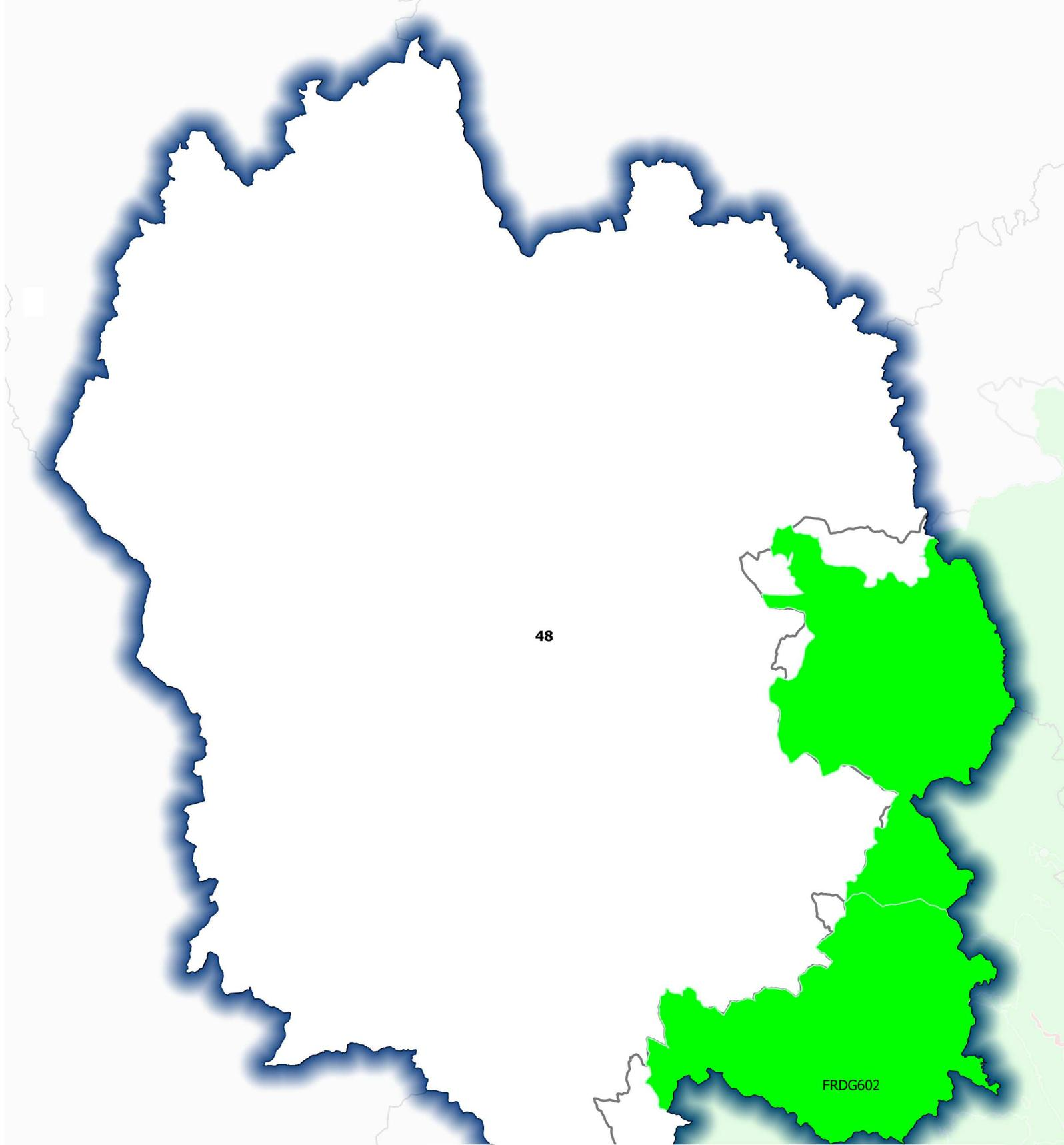
C4- Carte des masses d'eau contaminées

JURA



42





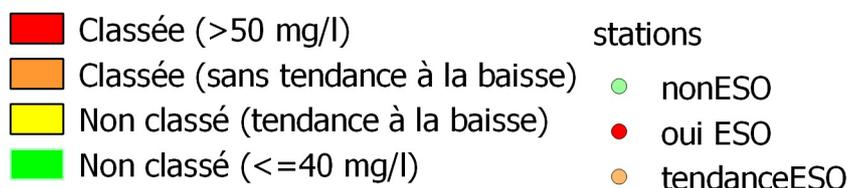
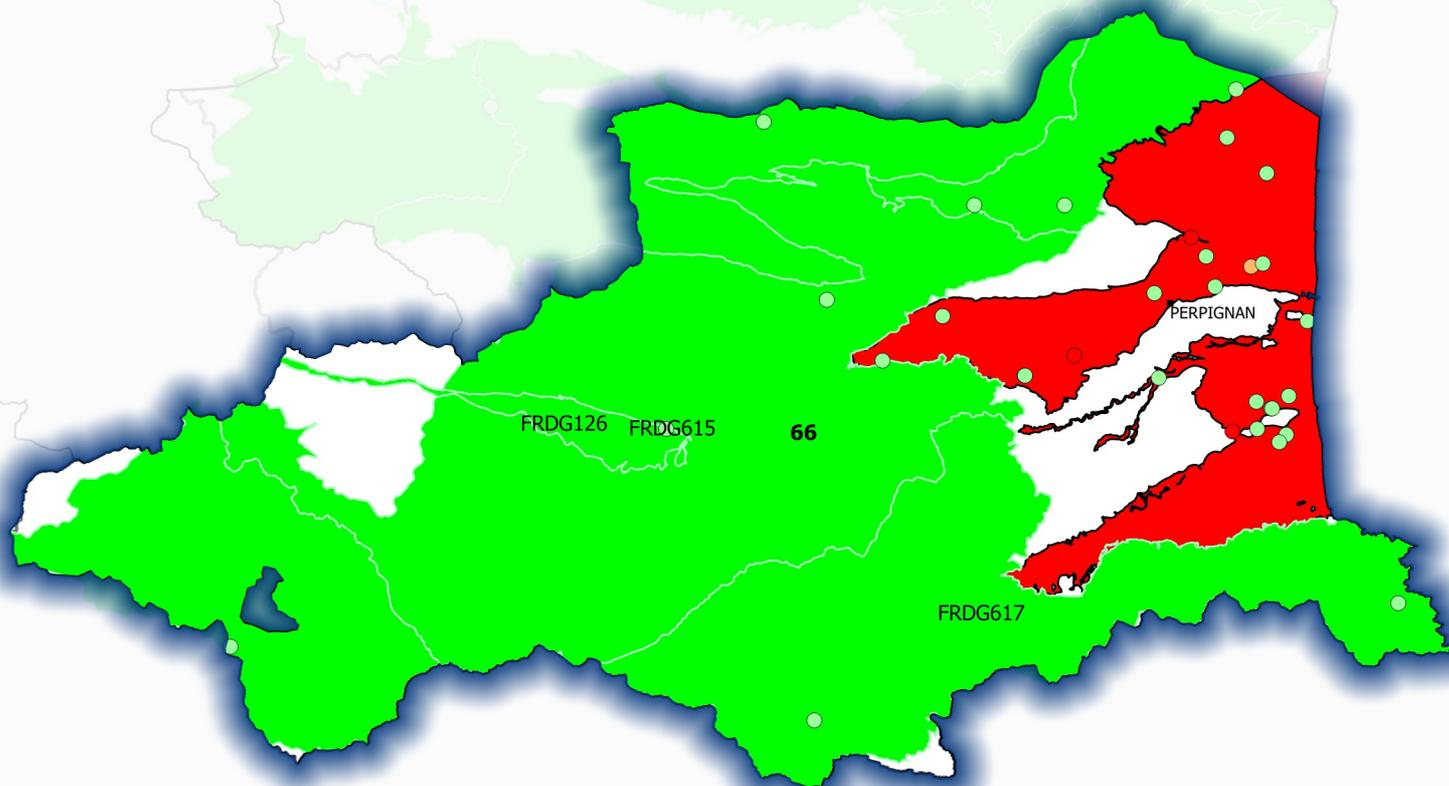
 Classée (>50 mg/l)	stations
 Classée (sans tendance à la baisse)	 nonESO
 Non classé (tendance à la baisse)	 oui ESO
 Non classé (<=40 mg/l)	 tendanceESO

Révision ZV 2016 - BASSIN Rhône-Méditerranée

Classement des eaux souterraines

C4- Carte des masses d'eau contaminées

PYRENEES-ORIENTALES

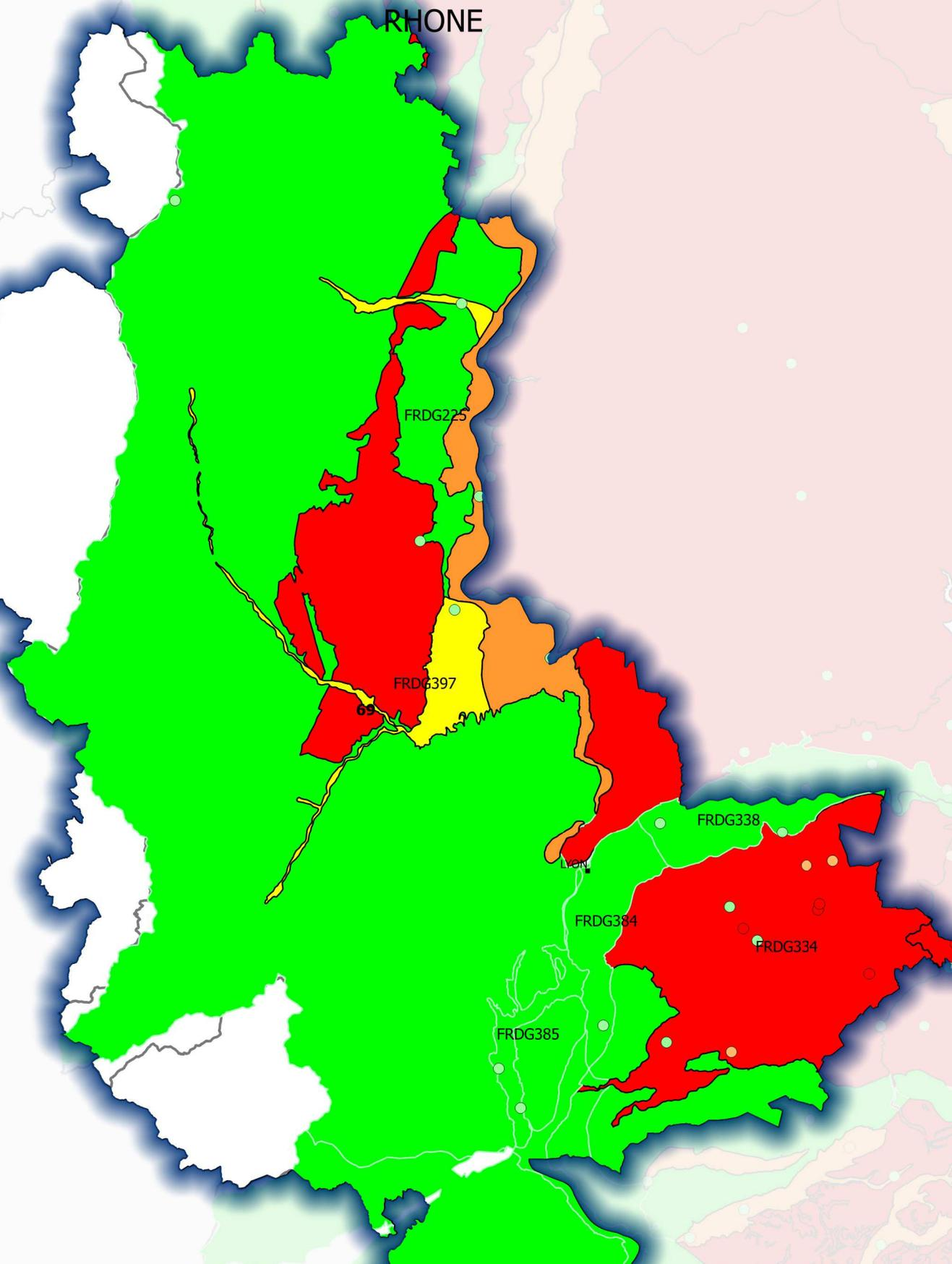


Révision ZV 2016 - BASSIN Rhône-Méditerranée

Classement des eaux souterraines

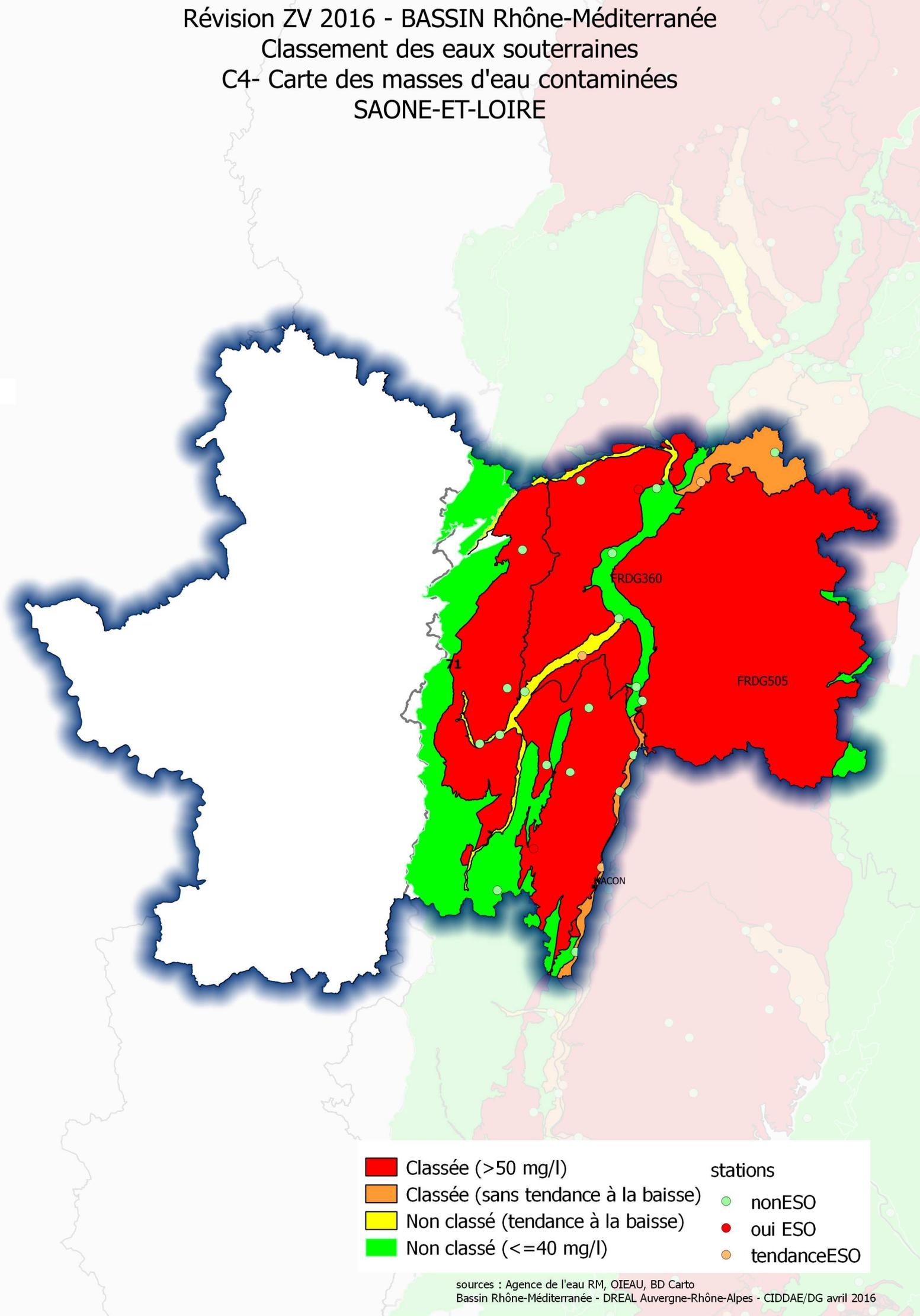
C4- Carte des masses d'eau contaminées

RHONE

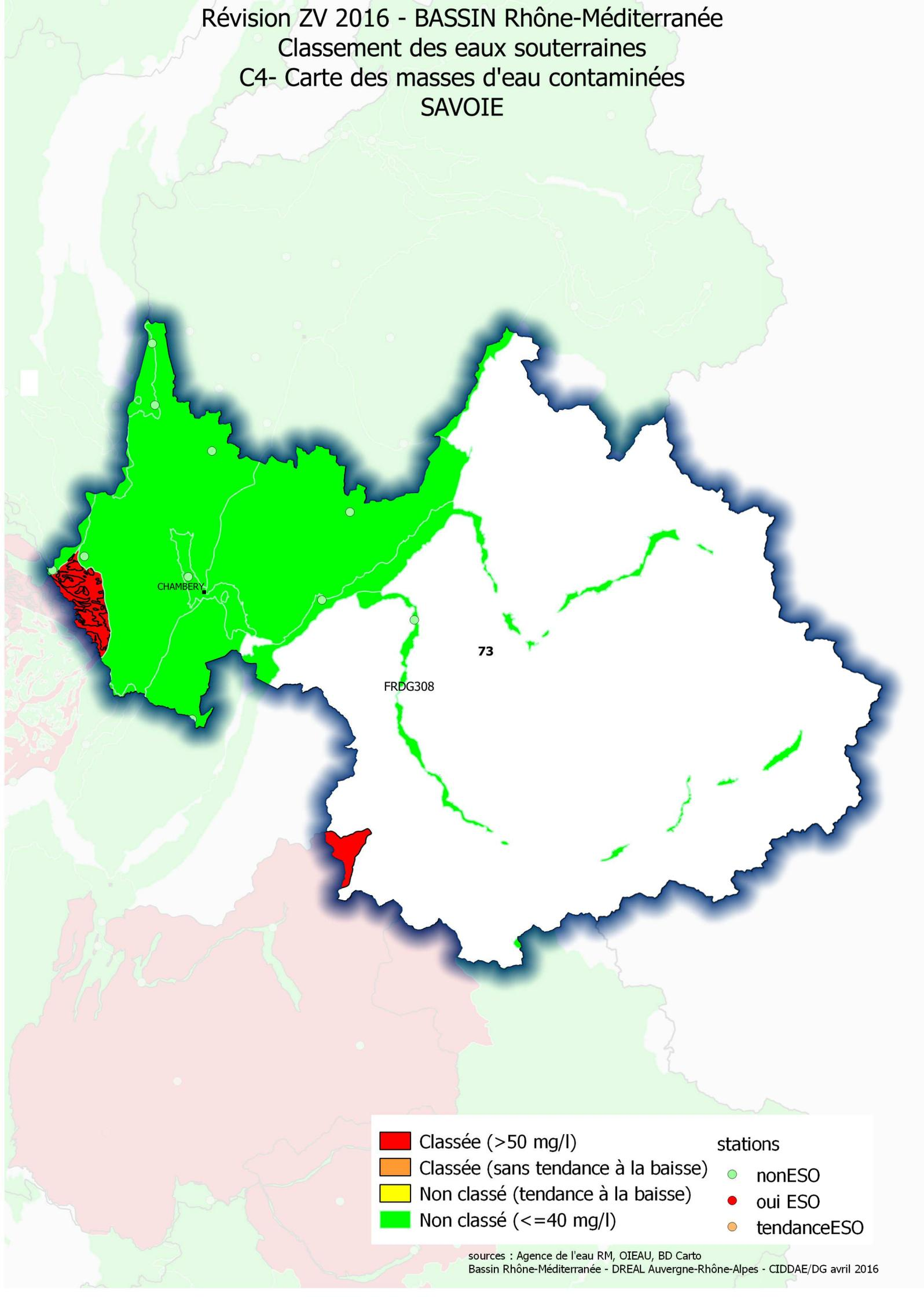


 Classée (>50 mg/l)	stations
 Classée (sans tendance à la baisse)	 nonESO
 Non classé (tendance à la baisse)	 oui ESO
 Non classé (<=40 mg/l)	 tendanceESO

Révision ZV 2016 - BASSIN Rhône-Méditerranée
Classement des eaux souterraines
C4- Carte des masses d'eau contaminées
SAONE-ET-LOIRE



Révision ZV 2016 - BASSIN Rhône-Méditerranée
Classement des eaux souterraines
C4- Carte des masses d'eau contaminées
SAVOIE

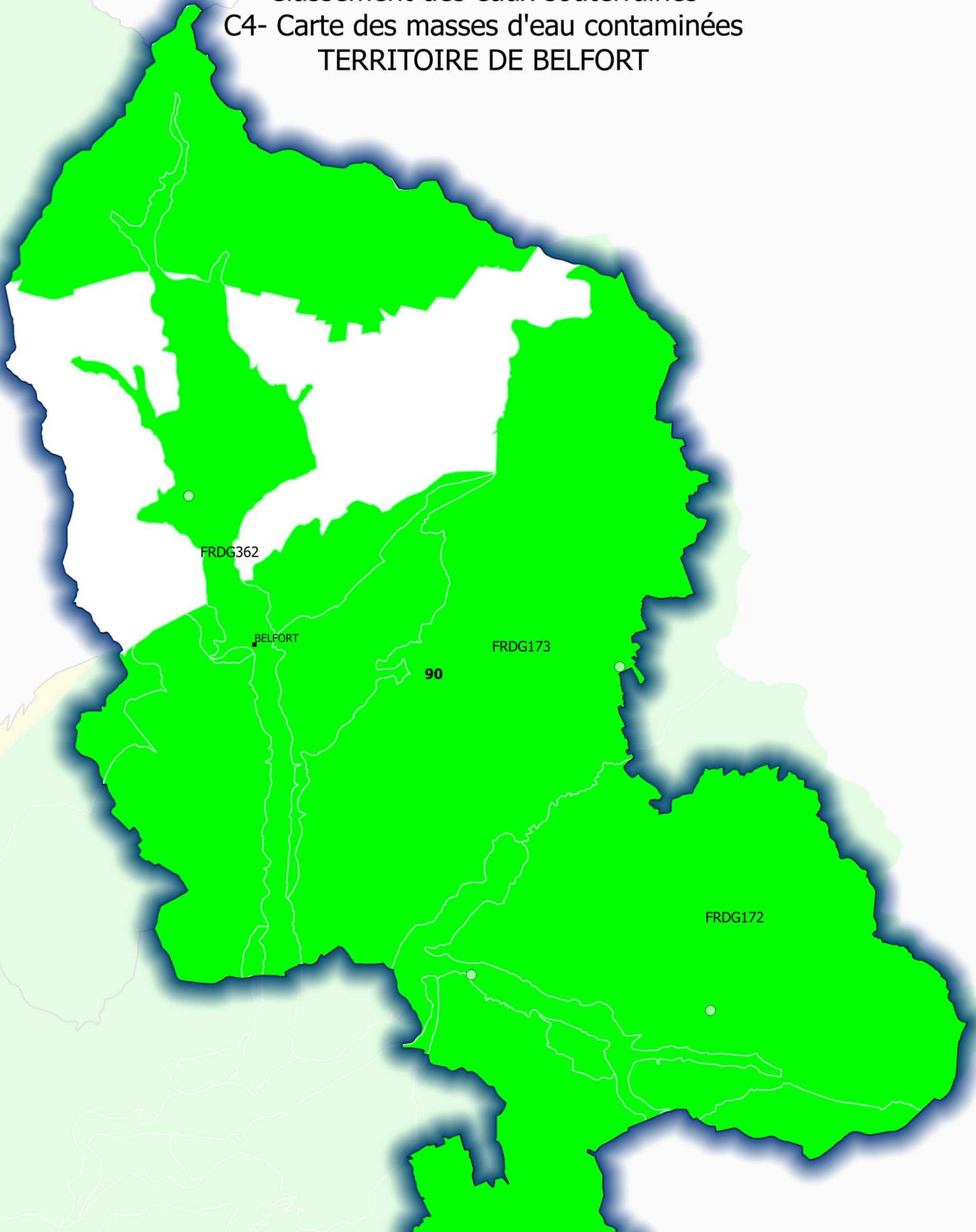


CHAMBERY

73

FRDG308

- | | |
|---|---|
|  Classée (>50 mg/l) | stations |
|  Classée (sans tendance à la baisse) |  nonESO |
|  Non classé (tendance à la baisse) |  oui ESO |
|  Non classé (<=40 mg/l) |  tendanceESO |

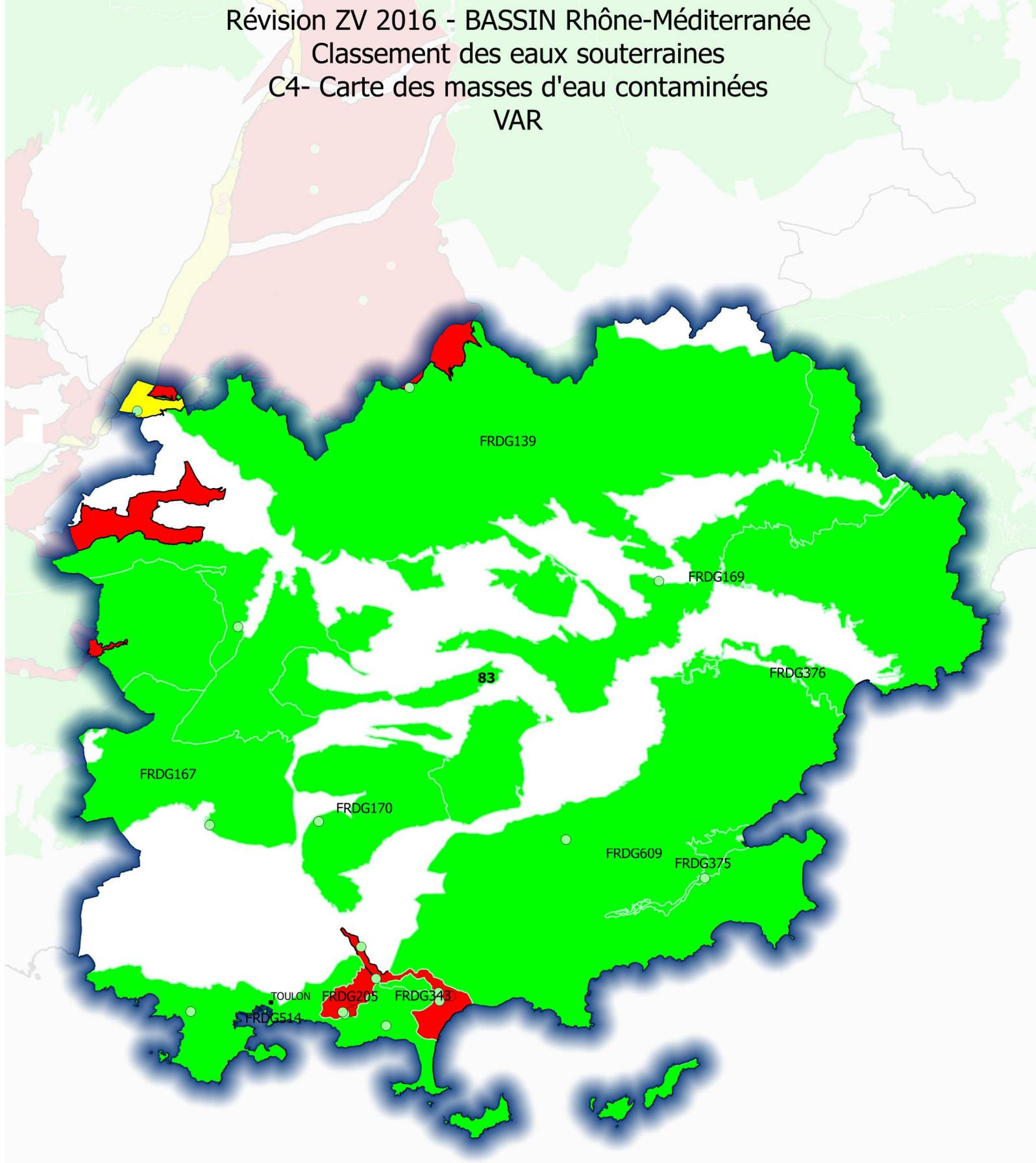


- Classée (>50 mg/l)
- Classée (sans tendance à la baisse)
- Non classé (tendance à la baisse)
- Non classé (<=40 mg/l)

stations

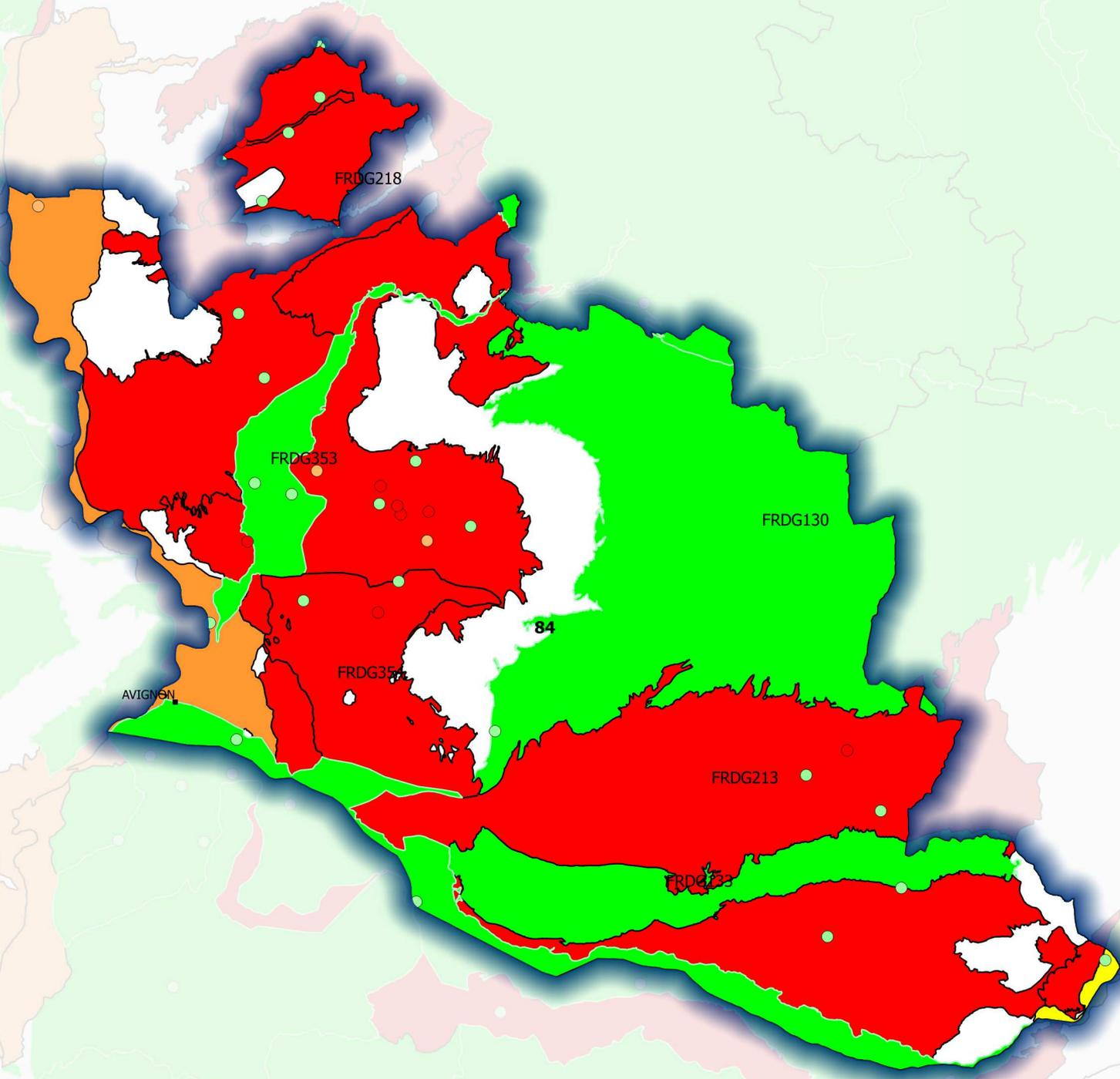
- nonESO
- oui ESO
- tendanceESO

Révision ZV 2016 - BASSIN Rhône-Méditerranée
Classement des eaux souterraines
C4- Carte des masses d'eau contaminées
VAR



- | | | | | |
|---|-------------------------------------|-----------------|---|-------------|
|  | Classée (>50 mg/l) | stations |  | nonESO |
|  | Classée (sans tendance à la baisse) | |  | oui ESO |
|  | Non classé (tendance à la baisse) | |  | tendanceESO |
|  | Non classé (<=40 mg/l) | | | |

Révision ZV 2016 - BASSIN Rhône-Méditerranée
Classement des eaux souterraines
C4- Carte des masses d'eau contaminées
VAUCLUSE



 Classée (>50 mg/l)	stations
 Classée (sans tendance à la baisse)	 nonESO
 Non classé (tendance à la baisse)	 oui ESO
 Non classé (<=40 mg/l)	 tendanceESO

Révision ZV 2016 - BASSIN Rhône-Méditerranée
Classement des eaux souterraines
C4- Carte des masses d'eau contaminées
VOSGES

